

Документ подписан простой электронной подписью

Информация о владельце:

ФИО: Комарова Светлана Юриевна

Должность: Проректор по образовательной деятельности

Дата подписания: 25.10.2023 07:52:49

Уникальный программный ключ

43ba42f5deae4116bbfcb9ac98e39108031227e81add207cbee4149f2098d7a

Федеральное государственное бюджетное образовательное учреждение
высшего образования

«Омский государственный аграрный университет имени П.А. Столыпина»


Тарский филиал

Факультет высшего образования

ОПОП по направлению подготовки 21.03.02 Землеустройство и кадастры


СОГЛАСОВАНО

Руководитель ОПОП

 А.В. Банкрутенко
«24» июня 2021 г.

УТВЕРЖДАЮ

Директор

 А.Н. Яцунов
«24» июня 2021 г.

РАБОЧАЯ ПРОГРАММА

дисциплины

Б1.О.24 Прикладные программы землеустройства и кадастра

Направленность (профиль) «Землеустройство и кадастры»

Обеспечивающая преподавание дисциплины
кафедра

агрономии и агроинженерии

Разработчик(и) РП:


канд. с.-х. наук, доцент



А.В. Банкрутенко


Внутренние эксперты:

Председатель методического совета филиала,
канд. экон. наук, доцент



Е.В. Юдина

Начальник отдела ООиНД



И.А. Титова

Заведующая библиотекой



С.В. Малашина

Инженер-программист



А.В. Муравьев

Тара 2021

1. ОСНОВАНИЯ ДЛЯ ВВЕДЕНИЯ ДИСЦИПЛИНЫ, ЕЕ СТАТУС

1.1 Основания для введения дисциплины в учебный план:

- Федеральный государственный образовательный стандарт высшего образования по направлению подготовки бакалавра 21.03.02 Землеустройство и кадастры (квалификация (степень) «бакалавр»), утверждённый приказом Министерства образования и науки от 12 августа 2020 г. № 978;
- основная профессиональная образовательная программа подготовки бакалавра по направлению 21.03.02 Землеустройство и кадастры, профиль «Землеустройство и кадастры»

1.2 Статус дисциплины в учебном плане:

- относится к обязательной части Блока 1 «Дисциплины (модули)» ОПОП.
- является дисциплиной обязательной для изучения.

1.3 В рабочую программу дисциплины в установленном порядке могут быть внесены изменения и дополнения, осуществляемые в рамках планового ежегодного и ситуативного совершенствования, которые отражаются в п.9 рабочей программы.

2. ЦЕЛЕВАЯ НАПРАВЛЕННОСТЬ И ПЛАНИРУЕМЫЕ РЕЗУЛЬТАТЫ ОБУЧЕНИЯ ПО ДИСЦИПЛИНЕ. ЛОГИЧЕСКИЕ И СОДЕРЖАТЕЛЬНО-МЕТОДИЧЕСКИЕ ВЗАИМОСВЯЗИ ДИСЦИПЛИНЫ С ДРУГИМИ ДИСЦИПЛИНАМИ И ПРАКТИКАМИ В СОСТАВЕ ОПОП

2.1 Процесс изучения дисциплины в целом направлен на подготовку обучающегося к решению задач профессиональной деятельности следующих типов:

- технологический;
- проектный.

к решению им профессиональных задач, предусмотренных федеральным государственным образовательным стандартом высшего образования (ФГОС ВО) по направлению подготовки, а также ОПОП ВО университета, в рамках которой преподаётся данная дисциплина.

Цель дисциплины – формирование теоретических знаний, практических умений и навыков работы с базами данных различных типов в программе MapInfo Professional.

2.2 Перечень компетенций с указанием этапов их формирования в результате освоения дисциплины:

В результате освоения дисциплины обучающийся должен обладать следующими компетенциями:

Компетенции, в формировании которых задействована дисциплина		Код и наименование индикатора достижений компетенции	Компоненты компетенций, формируемые в рамках данной дисциплины (как ожидаемый результат ее освоения)		
код	наименование		знать и понимать	уметь делать (действовать)	владеть навыками (иметь навыки)
УК-1	Способен осуществлять поиск, критический анализ и синтез информации, применять системный подход для решения поставленных задач	УК-1.2 Находит и критически анализирует информацию, необходимую для решения поставленной задачи	Знать, находить и критически анализировать информацию, необходимую для решения поставленной задачи в программе MapInfo Professional	Уметь находить и критически анализировать информацию, необходимую для решения поставленной задачи в программе MapInfo Professional	Владеть навыками поиска и анализа информации, необходимой для решения поставленной задачи в программе MapInfo Professional
		УК-1.3 Рассматривает возможные варианты решения задачи, оценивая их достоинства и недостатки	Знать и рассматривать возможные варианты решения задачи связанные с прикладными программами (в т.ч. MapInfo Professional)	Уметь рассматривать возможные варианты решения задачи связанные с прикладными программами (в т.ч. MapInfo Professional)	Владеть навыками рассматривания возможных вариантов решения задачи связанные с прикладными программами (в т.ч. MapInfo Professional)
ОПК-4	Способен проводить измерения и наблюдения, обрабатывать и представлять полученные результаты с применением информационных технологий, прикладных и аппаратно-программных средств	ОПК-4.3 Обрабатывает и представляет результаты измерений и наблюдений с применением информационных технологий, прикладных и специализированных программ	Знает, обрабатывает и представляет результаты измерений и наблюдений с прикладных программ (в т.ч. MapInfo Professional)	Умеет, обрабатывает и представляет результаты измерений и наблюдений с прикладных программ (в т.ч. MapInfo Professional)	Владеть навыками обработки результатов измерений и наблюдений в прикладных программ (в т.ч. MapInfo Professional)

¹ В случае отсутствия примерной программы данный пункт не прописывается.

¹ В случае если дисциплина является дисциплиной по выбору обучающегося, то пишется следующий текст:

- относится к дисциплинам по выбору;
- является обязательной для изучения, если выбрана обучающимся.

2.3.Описание показателей, критериев и этапов формирования компетенций в рамках дисциплины

Индекс и название компетенции	Код индикатора достижений компетенции	Индикаторы компетенции	Показатель оценивания – знания, умения, навыки (владения)	Уровни сформированности компетенций				Формы и средства контроля формирования компетенций
				компетенция не сформирована	минимальный	средний	высокий	
				Оценки сформированности компетенций				
				2	3	4	5	
				Оценка «неудовлетворительно»	Оценка «удовлетворительно»	Оценка «хорошо»	Оценка «отлично»	
				Характеристика сформированности компетенции				
				Компетенция в полной мере не сформирована. Имеющихся знаний, умений и навыков недостаточно для решения практических (профессиональных) задач	Сформированность компетенции соответствует минимальным требованиям. Имеющихся знаний, умений, навыков в целом достаточно для решения практических (профессиональных) задач	Сформированность компетенции в целом соответствует требованиям. Имеющихся знаний, умений, навыков и мотивации в целом достаточно для решения стандартных практических (профессиональных) задач	Сформированность компетенции полностью соответствует требованиям. Имеющихся знаний, умений, навыков и мотивации в полной мере достаточно для решения сложных практических (профессиональных) задач	
Критерии оценивания								
УК-1 Способен осуществлять поиск, критический анализ и синтез информации, применять системный подход для решения поставленных задач	УК-1.2 Находит и критически анализирует информацию, необходимую для решения поставленной задачи	Полнота знаний	Знает, находит и критически анализирует информацию, необходимую для решения поставленной задачи в программе MapInfo Professional	Не знает и не находит и критически не анализирует информацию, необходимую для решения поставленной задачи в программе MapInfo Professional	Поверхностно находит и критически анализирует информацию, необходимую для решения поставленной задачи в программе MapInfo Professional	Свободно находит и критически анализирует информацию, необходимую для решения поставленной задачи в программе MapInfo Professional	В совершенстве находит и критически анализирует информацию, необходимую для решения поставленной задачи в программе MapInfo Professional	Тест; РГР
		Наличие умений	Умеет находить и критически анализировать информацию, необходимую для решения поставленной задачи в программе MapInfo Professional	Не умеет находить и критически анализировать информацию, необходимую для решения поставленной задачи в программе MapInfo Professional	Поверхностно умеет находить и критически анализировать информацию, необходимую для решения поставленной задачи в программе MapInfo Professional	Умеет свободно вести находить и критически анализировать информацию, необходимую для решения поставленной задачи в программе MapInfo Professional	Умеет находить и критически анализировать информацию, необходимую для решения поставленной задачи в программе MapInfo Professional	
		Наличие навыков (владение опытом)	Владеть навыками поиска и анализа информации, необходимой для решения поставленной задачи в программе MapInfo Professional	Не имеет навыки поиска и анализа информации, необходимой для решения поставленной задачи в программе MapInfo Professional	Имеет поверхностные навыки поиска и анализа информации, необходимой для решения поставленной задачи в программе MapInfo Professional	Имеет углубленные навыки поиска и анализа информации, необходимой для решения поставленной задачи в программе MapInfo Professional	Имеет глубокие навыки поиска и анализа информации, необходимой для решения поставленной задачи в программе MapInfo Professional	
УК-1 Способен осуществлять поиск, критический анализ и синтез информации, применять	УК-1.3 Рассматривает возможные варианты решения задачи	Полнота знаний	Знает и рассматривает возможные варианты решения задачи связанные с прикладных программ (в т.ч. MapInfo Professional)	Не знает и не рассматривает возможные варианты решения задачи связанные с прикладных программ (в т.ч. MapInfo Professional)	Поверхностно рассматривает возможные варианты решения задачи связанные с прикладных программ (в т.ч. MapInfo Professional)	Свободно рассматривает возможные варианты решения задачи связанные с прикладных программ (в т.ч. MapInfo Professional)	В совершенстве рассматривает возможные варианты решения задачи связанные с прикладных программ (в т.ч. MapInfo Professional)	

системный подход для решения поставленных задач	задачи, оценивая их достоинства и недостатки	Наличие умений	Professional) Умеет рассматривать возможные варианты решения задачи связанные с прикладных программ (в т.ч. MapInfo Professional)	Professional) Не умеет рассматривать возможные варианты решения задачи связанные с прикладных программ (в т.ч. MapInfo Professional)	Professional) Поверхностно умеет рассматривать возможные варианты решения задачи связанные с прикладных программ (в т.ч. MapInfo Professional)	Умеет свободно вести рассматривать возможные варианты решения задачи связанные с прикладных программ (в т.ч. MapInfo Professional)	Умеет рассматривать возможные варианты решения задачи связанные с прикладных программ (в т.ч. MapInfo Professional)
		Наличие навыков (владение опытом)	Владеть навыками рассматривания возможных вариантов решения задачи связанные с прикладных программ (в т.ч. MapInfo Professional)	Не имеет навыки рассматривания возможных вариантов решения задачи связанные с прикладных программ (в т.ч. MapInfo Professional)	Имеет поверхностные навыки рассматривания возможных вариантов решения задачи связанные с прикладных программ (в т.ч. MapInfo Professional)	Имеет углубленные навыки рассматривания возможных вариантов решения задачи связанные с прикладных программ (в т.ч. MapInfo Professional)	Имеет глубокие навыки рассматривания возможных вариантов решения задачи связанные с прикладных программ (в т.ч. MapInfo Professional)
ОПК-4 Способен проводить измерения и наблюдения, обрабатывать и представлять полученные результаты с применением информационных технологий и прикладных аппаратно-программных средств	ОПК-4.3 Обрабатывает и представляет результаты измерений и наблюдений с применением информационных технологий, прикладных и специализированных программ	Полнота знаний	Знает, обрабатывает и представляет результаты измерений и наблюдений с прикладных программ (в т.ч. MapInfo Professional)	Не знает не обрабатывает и не представляет результаты измерений и наблюдений с прикладных программ (в т.ч. MapInfo Professional)	Поверхностно обрабатывает и представляет результаты измерений и наблюдений с прикладных программ (в т.ч. MapInfo Professional)	Свободно обрабатывает и представляет результаты измерений и наблюдений с прикладных программ (в т.ч. MapInfo Professional)	В совершенстве обрабатывает и представляет результаты измерений и наблюдений с прикладных программ (в т.ч. MapInfo Professional)
		Наличие умений	Умеет обрабатывать и представлять результаты измерений и наблюдений с прикладных программ (в т.ч. MapInfo Professional)	Не умеет обрабатывать и представлять результаты измерений и наблюдений с прикладных программ (в т.ч. MapInfo Professional)	Поверхностно умеет обрабатывать и представлять результаты измерений и наблюдений с прикладных программ (в т.ч. MapInfo Professional)	Умеет свободно обрабатывать и представлять результаты измерений и наблюдений с прикладных программ (в т.ч. MapInfo Professional)	Умеет обрабатывать и представлять результаты измерений и наблюдений с прикладных программ (в т.ч. MapInfo Professional)
		Наличие навыков (владение опытом)	Владеть навыками обработки результатов измерений и наблюдений с прикладных программ (в т.ч. MapInfo Professional)	Не имеет навыки обработки результатов измерений и наблюдений с прикладных программ (в т.ч. MapInfo Professional)	Имеет поверхностные навыки обработки результатов измерений и наблюдений с прикладных программ (в т.ч. MapInfo Professional)	Имеет углубленные навыки обработки результатов измерений и наблюдений с прикладных программ (в т.ч. MapInfo Professional)	Имеет глубокие навыки обработки результатов измерений и наблюдений с прикладных программ (в т.ч. MapInfo Professional)

2.4 Логические и содержательные взаимосвязи дисциплины с другими дисциплинами и практиками в составе ОПОП

Дисциплины, практики*, на которые опирается содержание данной дисциплины		Индекс и наименование дисциплин, практик, для которых содержание данной дисциплины выступает основой	Индекс и наименование дисциплин, практик, с которыми данная дисциплина осваивается параллельно в ходе одного семестра
Индекс и наименование	Перечень требований, сформированных в ходе изучения предшествующих (в модальности «знать и понимать», «уметь делать», «владеть навыками»)		
Б1.О.23 Географические и земельно-информационные системы	<p>знать: основные понятия и определения из информатики, геоинформатики, основные географические и земельно-информационные системы, их структуру, состав, функциональные возможности и требования, предъявляемые к ГИС и ЗИС; место и роль географических и земельно-информационных систем в процессе создания планов и карт;</p> <p>уметь: использовать на практике возможности географических информационных систем при создании тематических карт (на примере тематической карты «Изображение рельефа топографической поверхности»);</p> <p>владеть: навыками практического использования наиболее распространенных в мировой и отечественной практике ГИС по созданию фрагментов тематических карт, используемых при проведении работ по землеустройству и кадастру недвижимости.</p>	<p>Б1.В.11 Территориальное землеустройство</p> <p>Б1.В.12 Внутрихозяйственное землеустройство</p> <p>Б3.01 Выполнение, подготовка к процедуре защиты и защита выпускной квалификационной работы</p>	<p>Б1.О.11 Типология объектов недвижимости</p> <p>Б1.О.12 Техническая инвентаризация объектов недвижимости</p> <p>Б1.О.27 Методика научных исследований</p>
* - Для некоторых дисциплин первого года обучения целесообразно указать на взаимосвязь с предшествующей подготовкой обучающихся в старшей школе			

2.5 Формы методических взаимосвязей дисциплины с другими дисциплинами и практиками в составе ОПОП

В рамках методической работы применяются следующие формы методических взаимосвязей:

- учёт содержания предшествующих дисциплин при формировании рабочей программы последующей дисциплины;
- согласование рабочей программы предшествующей дисциплины ведущим преподавателем последующей дисциплины;
- совместное обсуждение ведущими преподавателями предшествующей и последующей дисциплин результатов входного тестирования по последующей дисциплине;
- участие ведущего преподавателя последующей дисциплины в процедуре приёма экзамена по предыдущей.

2.6 Социально-воспитательный компонент дисциплины

В условиях созданной вузом социокультурной среды в результате изучения дисциплины: формируются мировоззрение и ценностные ориентации обучающихся; интеллектуальные умения, научное мышление; способность использовать полученные ранее знания, умения, навыки, развитие творческих начал.

Воспитательные задачи реализуются в процессе общения преподавателя с обучающимися, в использовании активных методов обучения, побуждающих обучающихся проявить себя в совместной деятельности, принять оценочное решение. Коллективные виды деятельности способствуют приобретению навыков работы в коллективе, умения управления коллективом. Самостоятельная работа способствует выработке у обучающихся способности принимать решение и навыков самоконтроля.

Через связь с НИРО, осуществляемой во внеучебное время, социально-воспитательный компонент ориентирован на:

- 1) адаптацию и встраивание обучающихся в общественную жизнь ВУЗа, укрепление межличностных связей и уверенности в правильности выбранной профессии;

2) проведение систематической и целенаправленной профориентационной работы, формирование творческого, сознательного отношения к труду;

3) формирование УК, укрепление личных и групповых ценностей, общественных ценностей, ценности непрерывного образования;

4) гражданско-правовое воспитание личности;

5) патриотическое воспитание обучающихся, формирование модели профессиональной этики, культуры экономического мышления, делового общения.

Объединение элементов образовательной и воспитательной составляющей дисциплины способствует формированию общекультурных, общепрофессиональных и профессиональных компетенций выпускников, компетенций социального взаимодействия, самоорганизации и самоуправления, системно-деятельностного характера, создает условия, необходимые для всестороннего развития личности.

3. СТРУКТУРА И ТРУДОЕМКОСТЬ ДИСЦИПЛИНЫ

Дисциплина изучается в 4 семестре 2 курса обучающимися очной формы обучения. Продолжительность семестра 22 недели. Общая трудоемкость дисциплины составляет 4.0 зачетные единицы, 144 часов.

Дисциплина изучается в 3, 5 семестрах на 2, 3 курсе обучающимися заочной формы обучения. Общая трудоемкость дисциплины в 3 семестре составляет 1,0 зачетную единицу, 36 часов, в 5 семестре –3,0 зачетных единицы, 108 ч.

Вид учебной работы		Трудоемкость, час		
		семестр, курс*		
		очная форма	заочная форма	
		4 сем.	2 курс 3 сем.	3 курс 5 сем.
1. Аудиторные занятия, всего		68	4	10
- лекции		20	2	2
- практические занятия (включая семинары)		48	2	8
2. Внеаудиторная академическая работа обучающихся		76	32	94
2.1 Фиксированные виды внеаудиторных самостоятельных работ:		40	-х	40
Выполнение и сдача/защита индивидуального/группового задания в виде**				
- выполнение и сдача расчетно-графической работы		40	х	40
2.2 Самостоятельное изучение тем/вопросов программы		20	32	30
2.3 Самоподготовка к аудиторным занятиям		10	х	20
2.4 Самоподготовка к участию и участие в контрольно-оценочных мероприятиях, проводимых в рамках текущего контроля освоения дисциплины (за исключением учтённых в пп. 2.1 – 2.2):		6	х	4
3. Получение зачёта с оценкой по итогам освоения дисциплины		+	х	4
ОБЩАЯ трудоемкость дисциплины:	Часы	144	36	108
	Зачетные единицы	4	1	3
Примечание: * – семестр – для очной и очно-заочной формы обучения, курс – для заочной формы обучения; ** – КР/КП, реферата/эссе/презентации, контрольной работы (для обучающихся заочной формы обучения), расчетно-графической (расчетно-аналитической) работы и др.;				

4. СОДЕРЖАТЕЛЬНАЯ СТРУКТУРА ДИСЦИПЛИНЫ
4.1. Укрупнённая содержательная структура дисциплины
и общая схема её реализации в учебном процессе

Номер и наименование раздела дисциплины. Укрупнённые темы раздела		Трудоемкость раздела и её распределение по видам учебной работы, час.							Форма рубежного контроля по разделу	№№ компетенций, на формирование которых ориентирован раздел
		Общая	Аудиторная работа				ВАРС			
			всего	лекции	занятия		всего	Фиксированны е виды		
					практические (всех форм)	лабора- торные				
Очная форма обучения										
1	Общие сведения о прикладных программах землеустройства и кадастров	32	12	4	8	x	20	x	Тестирование	УК-1.2; УК-1.3; ОПК-4.3
2	Создание карты ландшафтно-экологического зонирования и проекта инженерного обустройства территории в программе MapInfo Professional	112	56	16	40	x	56	40		
	Промежуточная аттестация	x	x	x	x	x	x	x	Зачет с оценкой	
Итого по учебной дисциплине		144	68	20	48	x	76	40		
Доля лекций в аудиторных занятиях, %			33							
Заочная форма обучения										
1	Общие сведения о прикладных программах землеустройства и кадастров	34	2	2	x	x	32	x	Тестировани е	УК-1.2; УК-1.3; ОПК-4.3
2	Создание карты ландшафтно-экологического зонирования и проекта инженерного обустройства территории в программе MapInfo Professional	106	12	2	10	x	94	40		
	Промежуточная аттестация	4	x	x	x	x	x	x	Зачет с оценкой	
Итого по учебной дисциплине		144	14	4	10	x	126	40		
Доля лекций в аудиторных занятиях, %			33							

4.2. Лекционный курс.
Примерный тематический план чтения лекций по разделам дисциплины

Номер		Тема лекции. Основные вопросы темы	Трудоемкость по разделу, час.		Применяемые интерактивные формы обучения
раздела	лекции		Очная форма	Заочная форма	
1	1-2	Общие сведения о прикладных программах землеустройства и кадастров	4	2	
2	3	Загрузка растра и привязки его к конкретной векторной карте	4	2	Лекция-визуализация
		Создание карты ландшафтно-экологического зонирования и проекта инженерного обустройства территории в программе MapInfo Professional			
		Нанесение исходной информации с помощью инструментов полилинии на соответствующие слои карты. Выбор и изменение стиля линии. Применение команды «сгладить углы».			
	4	Перенос объектов из одного слоя в другой с помощью команды «вырезать» («копировать») - «вставить». Формирование запросов к таблице с помощью команды «Выбрать».			
	5-6	Нанесение объектов (ареалы, зоны и т.д.) с помощью инструмента полигон. Выбор и изменения стиля полигона. Применение команд «объединить» и «разъединить» объекты, «разрезать полилинией», «Удалить часть».	4	x	Лекция-визуализация
	7-8	Создание буферных зон для нанесения охранных и санитарных зон.	4	x	Лекция-визуализация
		1. Окраска объектов. Создание цветов с помощью команды «Подбор цвета». 2.Нанесение на карту подписей через «Управление слоями» - «Подписи» и с помощью инструмента «Текст».			
	9-10	Встроенный язык MapBasic	4	x	Лекция-визуализация
		Нанесение штриховки с помощью подпрограммы MapBasic			
		Формирование карт для вывода на печать			
4.1 Создание отчета					
	4.2 Зарамочное оформлнение (роза ветров, штамп и т.д.)				
	4.3 Диалог создать легенду				
Общая трудоёмкость лекционного курса			20	4	x
Всего лекций по дисциплине:		час	Из них в интерактивной форме:		час
- очная форма обучения		20	- очная форма обучения		16
- заочная форма обучения		4	- заочная форма обучения		2
Примечания:					
- материально-техническое обеспечение лекционного курса – см. Приложение 6.					
- обеспечение лекционного курса учебной, учебно-методической литературой и иными библиотечно-информационными ресурсами и средствами обеспечения образовательного процесса – см. Приложения 1 и 2					

4.3. Примерный тематический план практических занятий по разделам дисциплины

Номер		Тема занятия	Трудоёмкость по разделу, час.		Используемые интерактивные формы	Связь занятия с ВАРС*
раздела	модуля (модуля)		очная форма	заочная форма		
1	1-3	ГИС MapInfo. Интерфейс MapInfo. Работа в окнах 3-х видов.	8	х	-	ОСП
2	4	Загрузка раstra и привязки его к конкретной векторной карте	4	2	-	ОСП
2	5-7	Создание карты ландшафтно-экологического зонирования и проекта инженерного обустройства территории в программе MapInfo Professional	20	6	Работа в малых группах	ОСП
2	8-10	Компоновка макета карты. Распечатка карты.	10	х		ОСП
2	11-12	Формирование карт для вывода на печать	6	2		ОСП
Всего практических занятий по учебной дисциплине:			час	Из них в интерактивной форме:		час
- очная форма обучения			48	- очная форма обучения		20
- заочная форма обучения			10	- заочная форма обучения		6
В том числе в формате семинарских занятий:			-			
- очная форма обучения			-			
- заочная форма обучения			-			

*** Условные обозначения:**
ОСП - предусмотрена обязательная самоподготовка к занятию; **УЗ СРС** - на занятии выдаётся задание на конкретную ВАРС; **ПР СРС** - занятие содержательно базируется на результатах выполнения обучающимися конкретной ВАРС; ...

Примечания:
- материально-техническое обеспечение практических занятий – см. Приложение 6
- обеспечение практических занятий учебной, учебно-методической литературой и иными библиотечно-информационными ресурсами и средствами обеспечения образовательного процесса – см. Приложения 1 и 2

4. 4 Лабораторный практикум. Примерный тематический план лабораторных занятий по разделам дисциплины

Не предусмотрено

№			Тема лабораторной работы	Трудоёмкость ЛР, час		Связь с ВАРО		Применяемые интерактивные формы обучения*
раздела	ЛЗ*	ЛР*		очная	заочная форма	предусмотрена самоподготовка к занятию +/-	Защита отчета о ЛР во внеаудиторное время +/-	
1	2	3	4	5	6	7	8	9
Итого ЛР			Общая трудоёмкость ЛР			х		
* в т.ч. при использовании материалов МООК «Название», название ВУЗа-разработчика, название платформы и ссылка на курс (с указанием даты последнего обращения) (заполняется в случае осуществления образовательного процесса с использованием массовых открытых онлайн-курсов (МООК) по подмодели 3 «МООК как элемент активации обучения в аудитории на основе предварительного самостоятельного изучения»)								
Примечания: - материально-техническое обеспечение лабораторного практикума – см. Приложение 6; - обеспечение лабораторного практикума учебной, учебно-методической литературой и иными библиотечно-информационными ресурсами и средствами обеспечения образовательного процесса – см. Приложения 1 и 2.								

5. ПРОГРАММА ВНЕАУДИТОРНОЙ АКАДЕМИЧЕСКОЙ РАБОТЫ ОБУЧАЮЩИХСЯ ПО ДИСЦИПЛИНЕ

5.1 Фиксированные виды внеаудиторных самостоятельных работ

5.1.1 Выполнение и защита (сдача) курсового проекта (работы) по дисциплине

Не предусмотрено

5.1.2 Выполнение и сдача РГР

Учебные цели, на достижение которых ориентировано выполнение РГР: получить целостное представление об основных современных проблемах в области ГИС.

Учебные задачи, которые должны быть решены обучающимся в рамках выполнения РГР:

- разработка инструментария в области ГИС;
- сбор, обработка, анализ и систематизация информации по теме исследования, выбор методов и средств решения задач исследования;
- разработка теоретических и практических моделей исследуемых процессов, явлений и объектов, относящихся к сфере профессиональной деятельности, оценка и интерпретация полученных результатов.

Выполнение РГР проводится в аудиторное и внеаудиторное время.

Обучающийся выбирает объект для выполнения РГР самостоятельно на дисциплине Географические и земельно-информационные системы. В качестве объекта выступает растровое изображение сельского населенного пункта. На дисциплине Ландшафтоведение для землеустройства обучающийся создает карту ландшафтно-экологического зонирования и проект инженерного обустройства территории в распечатанном варианте. Далее на дисциплине Прикладные программы землеустройства и кадастра данная карта переносится в электронный вид и цифруется в программе MapInfo Professional.

После выбора обучающийся приступает к выполнению работы в следующей последовательности:

- знакомится с литературой по работе в профессиональной программе MapInfo Professional;
- изучает интерфейс программы и основные ее возможности;
- регистрирует растровое изображение;
- создает слои – сельскохозяйственные угодья, дороги, ЛЭП, линейные объекты, гидрография и др. в зависимости от растра;
- проводит оцифровку растра в разных слоях;
- заполняет таблицы;
- формирует отчет, указывая в нем все необходимые элементы;
- распечатывает карту, после согласования с преподавателем.

ШКАЛА И КРИТЕРИИ ОЦЕНИВАНИЯ

Выполнение РГР оценивается по шкале «зачтено» и «не зачтено»

- оценка «зачтено» выставляется, если все вопросы РГР раскрыты в полном объеме в соответствии с требованиями программы дисциплины, в процессе собеседования по РГР обучающийся проявляет свободное ориентирование по вопросам темы, отвечает на основные вопросы по теме;
- оценка «не зачтено» выставляется, если ответы на вопросы РГР неполные, либо изложены с ошибками, обучающийся не ориентируется по вопросам темы при собеседовании и затрудняется дать ответы на заданные преподавателем вопросы.

5.1.3 Перечень заданий для контрольных работ обучающихся заочной формы обучения

Не предусмотрено

5.2 Самостоятельное изучение тем

Номер раздела дисциплины	Тема в составе раздела/ вопрос в составе темы раздела, вынесенные на самостоятельное изучение	Расчетная трудоемкость, час.	Форма текущего контроля по теме
Очная форма обучения			
2	Загрузка растра и привязки его к конкретной векторной карте	2	Фронтальная беседа
	Создание буферных зон для нанесения охранных и санитарных зон.	10	
	Формирование карт для вывода на печать	8	
Итого		20	
Заочная форма обучения			
1-2	Встроенный язык MapBasic	32	Конспект

	Нанесение штриховки с помощью подпрограммы MapBasic		Конспект
	Формирование карт для вывода на печать	30	Конспект
Итого		62	
Примечание: Учебная, учебно-методическая литература и иные библиотечно-информационные ресурсы и средства обеспечения самостоятельного изучения тем – см. Приложения 1, 2, 3, 4.			

ШКАЛА И КРИТЕРИИ ОЦЕНИВАНИЯ самостоятельного изучения темы

Самостоятельное изучение тем оценивается по шкале «Зачтено» и «Не зачтено».

- оценка «зачтено» выставляется, если обучающийся представил конспект материала в полном объеме в соответствии с требованиями программы дисциплины, в процессе собеседования (опроса) проявляет свободное ориентирование по вопросам темы, отвечает на вопросы преподавателя;

- оценка «не зачтено» выставляется, если обучающийся представил неполный конспект изучения темы, не все вопросы темы в нем освещены, либо не ориентируется по вопросам темы при собеседовании (опросе) и затрудняется дать ответы на заданные преподавателем вопросы.

5.3 Самоподготовка к аудиторным занятиям (кроме контрольных занятий)

Занятия, по которым предусмотрена самоподготовка	Характер (содержание) самоподготовки	Организационная основа самоподготовки	Общий алгоритм самоподготовки	Расчетная трудоемкость, час.
Очное обучение				
Практическое занятие	Подготовка по контрольным вопросам	Контрольные вопросы по теме	1. Изучение лекционного материала по теме занятия 2. Изучение учебной литературы, нормативных документов, интернет- ресурсов по теме занятия 3. Подготовка ответов на контрольные вопросы	10
Итого				10
Заочное обучение				
Практическое занятие	Подготовка по контрольным вопросам	Контрольные вопросы по теме	1. Изучение лекционного материала по теме занятия 2. Изучение учебной литературы, нормативных документов, интернет- ресурсов по теме занятия 3. Подготовка ответов на контрольные вопросы	20
Итого				20

ШКАЛА И КРИТЕРИИ ОЦЕНИВАНИЯ

«Зачтено» - имеется конспект по теме практического занятия, обучающийся знает методику выполнения заданий, отвечает на контрольные вопросы;

«Не зачтено» - отсутствует конспект по теме практического занятия, обучающийся не знает методику выполнения заданий, не может ответить на контрольные вопросы или допускает грубые ошибки в ответах.

5.4 Самоподготовка и участие в контрольно-оценочных учебных мероприятиях (работах) проводимых в рамках текущего контроля освоения дисциплины

Вид контроля	Контрольно-оценочное учебное мероприятие, работа			Расчетная трудоемкость, час.
	тип контроля по охвату обучающихся	форма	Содержательная характеристика (тематическая направленность)	
Очная форма обучения				
Входной	Фронтальный	Тестирование	По результатам изучения раздела 1 на	6

			остаточные знания	
Рубежный	Фронтальный	тестирование	По результатам изучения раздела	
Выходной	Фронтальный		По результатам изучения раздела 2	
Заочная форма обучения				
Входной	Фронтальный	Тестирование	По результатам изучения раздела 1 на остаточные знания	4
Рубежный	Фронтальный	Тестирование	По результатам изучения раздела 2	
Выходной	Фронтальный	Тестирование	По результатам изучения раздела 2	

**6. ПРОМЕЖУТОЧНАЯ АТТЕСТАЦИЯ ОБУЧАЮЩИХСЯ
ПО РЕЗУЛЬТАТАМ ИЗУЧЕНИЯ ДИСЦИПЛИНЫ**

6.1 Нормативная база проведения промежуточной аттестации обучающихся по результатам изучения дисциплины:	
1) действующее «Положение о текущем контроле успеваемости, промежуточной аттестации обучающихся по программам высшего образования – программам бакалавриата, программам специалитета, программам магистратуры и среднего профессионального образования в ФГБОУ ВО Омский ГАУ»	
6.2. Основные характеристики промежуточной аттестации обучающихся по итогам изучения дисциплины	
Цель промежуточной аттестации -	установление уровня достижения каждым обучающимся целей обучения по данной дисциплине, изложенных в п.2.2 настоящей программы
Форма промежуточной аттестации -	Зачет с оценкой
Место экзамена в графике учебного процесса:	1) подготовка к экзамену и сдача экзамена осуществляется за счёт учебного времени (трудоемкости), отведённого на экзаменационную сессию для обучающихся 21.03.02-Землеустройство и кадастры, сроки которой устанавливаются приказом по филиалу
	2) дата, время и место проведения экзамена определяется графиком сдачи экзаменов, утверждаемым деканом факультета
Форма экзамена -	Устная форма
Процедура проведения экзамена -	представлена в фонде оценочных средств по дисциплине (см. Приложение 9)
Экзаменационная программа по учебной дисциплине:	1) представлена в фонде оценочных средств по дисциплине (см. Приложение 9) 2) охватывает все разделы (в соответствии с п. 4.1 настоящего документа)
Методические материалы, определяющие процедуры оценивания знаний, умений, навыков	представлены в фонде оценочных средств по дисциплине (см. Приложение 9)

7. ОБЕСПЕЧЕНИЕ УЧЕБНОГО ПРОЦЕССА ПО ДИСЦИПЛИНЕ

7.1. Библиотечное, информационное и методическое обеспечение учебного процесса по дисциплине

В соответствии с действующими государственными требованиями для реализации учебного процесса по дисциплине обеспечивающей кафедрой разрабатывается и постоянно совершенствуется учебно-методический комплекс (УМКД), соответствующий данной рабочей программе. При разработке УМКД кафедра руководствуется установленными университетом требованиями к его структуре, содержанию и оформлению.

Организационно-методическим ядром УМКД являются:

- полная версия рабочей программы дисциплины с внутренними приложениями №№ 1-3, 5, 6, 8;
- фонд оценочных средств по ней ФОС (Приложение 9);
- методические рекомендации для обучающихся по изучению дисциплины и прохождению контрольно-оценочных мероприятий (Приложение 4);
- методические рекомендации преподавателям по дисциплине (Приложение 7).

В состав учебно-методического комплекса в обязательном порядке также входят перечисленные в Приложениях 1 и 2 источники учебной и учебно-методической информации, учебные ресурсы и средства наглядности.

Приложения 1 и 2 к настоящему учебно-программному документу в обязательном порядке актуализируются на начало каждого учебного года

Электронная версия актуального УМКД, адаптированная для обучающихся, выставляется в информационно-образовательной среде университета.

7.2 Информационные технологии, используемые при осуществлении образовательного процесса по дисциплине; соответствующая им информационно-технологическая и компьютерная база

Информационные технологии, используемые при осуществлении образовательного процесса по дисциплине и сведения об информационно-технологической и компьютерной базе, необходимой для преподавания и изучения дисциплины, представлены в Приложении 5. Данное приложение в обязательном порядке актуализируются на начало каждого учебного года.

7.3 Материально-техническое обеспечение учебного процесса по дисциплине

Сведения о материально-технической базе, необходимой для реализации программы дисциплины, представлены в Приложении 6, которое в обязательном порядке актуализируется на начало каждого учебного года

7.4. Организационное обеспечение учебного процесса и специальные требования к нему с учетом характера учебной работы по дисциплине

Аудиторные учебные занятия по дисциплине ведутся в соответствии с расписанием, внеаудиторная академическая работа организуется в соответствии с семестровым графиком ВАО и графиками сдачи/приёма/защиты выполненных обучающимся и работ. Консультирование обучающихся, изучающих данную дисциплину, осуществляется в соответствии с графиком консультаций.

7.5 Кадровое обеспечение учебного процесса по дисциплине

Сведения о кадровом обеспечении учебного процесса по дисциплине представлены в Приложении 8, которое в обязательном порядке актуализируется на начало каждого учебного года.

7.6. Обеспечение учебного процесса по дисциплине для инвалидов и лиц с ограниченными возможностями здоровья

Организационно-педагогическое, психолого-педагогическое сопровождение обучающихся инвалидов и лиц с ограниченными возможностями здоровья осуществляется на основании соответствующей рекомендации в заключении психолого-медико-педагогической комиссии или индивидуальной программе реабилитации инвалида.

Обучающимся из числа лиц с ограниченными возможностями здоровья и инвалидов в случае необходимости:

- предоставляются печатные и (или) электронные образовательные ресурсы в формах, адаптированных к ограничениям их здоровья;
- учебно-методические материалы для самостоятельной работы, оценочные средства выбираются с учетом их индивидуальных психофизических особенностей;
- разрешается использование технических средств, необходимых им в связи с их индивидуальными особенностями (эти средства могут быть предоставлены университетом или могут использоваться собственные технические средства).
- проведение процедуры оценивания результатов обучения возможно с учетом особенностей нозологий (устно, письменно на бумаге, письменно на компьютере, в форме тестирования и т.п.) при использовании доступной формы предоставления заданий оценочных средств и ответов на задания (в печатной форме увеличенным шрифтом, в форме аудиозаписи, в форме электронного документа, задания зачитываются ассистентом, задания предоставляются с использованием сурдоперевода) с использованием дополнительного времени для подготовки ответа.


Во время проведения занятий в группах, где обучаются инвалиды и обучающиеся с ОВЗ, возможно применение мультимедийных средств, оргтехники, слайд-проекторов и иных средств для повышения уровня восприятия учебной информации обучающимися с различными нарушениями. Для разъяснения отдельных вопросов изучаемой дисциплины преподавателями дополнительно проводятся индивидуальные консультации, в том числе с использованием сети Интернет.

7.7 Обеспечение образовательных программ с частичным применением электронного обучения и дистанционных образовательных технологий

При реализации программы дисциплины могут применяться электронное обучение и дистанционные образовательные технологии.

В случае применения электронного обучения, дистанционных образовательных технологий, обучающимся обеспечивается доступ к современным профессиональным базам данных и информационным справочным системам, состав которых определяется в рабочей программе. В информационно-образовательной среде университета в рамках дисциплин создается электронный обучающий курс, содержащий учебно-методические, теоретические материалы, информационные материалы для самостоятельной работы.

8. ЛИСТ РАССМОТРЕНИЙ И ОДОБРЕНИЙ
рабочей программы дисциплины Б1.О.24 Прикладные программы землеустройства и
кадастра
в составе ОПОП 21.03.02 Землеустройство и кадастры

1. Рассмотрена и одобрена:	
а) На заседании обеспечивающей преподавание кафедры агрономии и агроинженерии; протокол № 10 от 07.06.2021. Зав. кафедрой, канд. с.-х. наук, доцент <u>Веремей</u> Т.М. Веремей	
б) На заседании методического совета Тарского филиала; протокол № 10 от 08.06.2021. Председатель методического совета, канд. экон. наук, доцент. <u>Е.В.Юдина</u> Е.В.Юдина	
2. Рассмотрение и одобрение представителями профессиональной сферы по профилю ОПОП:	
МБУ «Отдел архитектуры и благоустройства Тарского городского поселения», Омская область, г. Тара, руководитель	 <u>А.С. Ромашко</u>
3. Рассмотрение и одобрение внешними представителями (органами) педагогического (научно-педагогического) сообщества по профилю дисциплины:	

**9. ИЗМЕНЕНИЯ И ДОПОЛНЕНИЯ
к рабочей программе дисциплины
представлены в приложении 10.**

<p align="center">ПЕРЕЧЕНЬ литературы, рекомендуемой для изучения дисциплины</p>	
Автор, наименование, выходные данные	Доступ
Коцур Е. В. Прикладные программы землеустройства и кадастра : учебное пособие / Е. В. Коцур, О. Н. Долматова. — Омск : Омский ГАУ, 2016. — 77 с. — ISBN 978-5-89764-532-9. — Текст : электронный . — URL: https://e.lanbook.com/book/90728 — Режим доступа: для авториз. пользователей	http://e.lanbook.com/
Гилева Л. Н. Автоматизированные системы проектирования и кадастра : учебное пособие / Л. Н. Гилева, О. Н. Долматова. — Омск : Омский ГАУ, 2015. — 84 с. — ISBN 978-5-89764-432-2. — Текст : электронный. — URL: https://e.lanbook.com/book/60832 — Режим доступа: для авториз. пользователей	http://e.lanbook.com/
Долматова О. Н. Географические и земельно-информационные системы : учебное пособие / О. Н. Долматова, Л. Н. Гилева, Е. В. Коцур. — Омск : Омский ГАУ, 2013. — 148 с. — ISBN 978-5-89764-393-6. — Текст : электронный. — URL: https://e.lanbook.com/book/58816 — Режим доступа: для авториз. пользователей	http://e.lanbook.com/
Малыгина О. И. Информационные компьютерные технологии, применяемые в землеустройстве и кадастре : учебное пособие / О. И. Малыгина. — Новосибирск : СГУГиТ, 2021. — 56 с. — ISBN 978-5-907320-83-3. — Текст : электронный. — URL: https://e.lanbook.com/book/222350 — Режим доступа: для авториз. пользователей.	http://e.lanbook.com/
Раклов В. П. Географические информационные системы в тематической картографии : учебное пособие / В.П. Раклов. — 5-е изд., стер. — Москва : ИНФРА-М, 2022. — 177 с. — ISBN 978-5-16-015299-8. - Текст : электронный. - URL: https://znanium.com/catalog/product/1850620 — Режим доступа: для авториз. пользователей	http://znanium.com/
Гвоздева В. А. Базовые и прикладные информационные технологии : учебник / В.А. Гвоздева. - Москва : ФОРУМ : ИНФРА-М, 2023. - 384 с. - ISBN 978-5-8199-0885-3. - Текст : электронный. - URL: https://znanium.com/catalog/product/1893910 — Режим доступа: для авториз. пользователей	http://znanium.com/
Шевченко Д.А. Современные географические информационные системы проектирования, кадастра и землеустройства: учебное пособие / Д.А. Шевченко, А.В. Лошаков, С.В. Одинцов. - Ставрополь, 2017. - 199 с. — Режим доступа: http://znanium.com/bookread2.php?book=976627 (дата обращения: 00.00.20...). — Режим доступа: для авториз. пользователей	http://znanium.com/
Петров М.А. Земельно-информационные системы. Определение и уточнение границ сельскохозяйственных угодий : учебное пособие / М. А. Петров, А. В. Банкрутенко ; Ом. гос. аграр. ун-т. Тарский фил. - Омск : Омский ГАУ, 2018. - 121 с. - Текст : непосредственный.	Библиотека Тарский филиал ФГОУ ВО Омский ГАУ
Землеустройство, кадастр и мониторинг земель: научно-практический ежемесячный журнал. — Москва. — ISSN 2074-7977. - Текст : непосредственный.	Библиотека Тарский филиал ФГОУ ВО Омский ГАУ

ПРИЛОЖЕНИЕ 2

**ПЕРЕЧЕНЬ
РЕСУРСОВ ИНФОРМАЦИОННО-ТЕЛЕКОММУНИКАЦИОННОЙ СЕТИ «ИНТЕРНЕТ»
И ЛОКАЛЬНЫХ СЕТЕЙ УНИВЕРСИТЕТА,
необходимых для освоения дисциплины**

1. Удаленные электронные сетевые учебные ресурсы временного доступа, сформированные на основании прямых договоров с правообладателями (электронные библиотечные системы - ЭБС), информационные справочные системы		
Наименование		Доступ
Электронно-библиотечная система ZNANIUM.COM		http://znanium.com
2. Электронные сетевые учебные ресурсы открытого доступа:		
Журнал ВАК «Землеустройство, кадастр и мониторинг земель»		http://www.panor.ru/journals/kadastr
Журнал «ГЕОПРОФИ»		http://www.geoprofi.ru
Журнал «ГИС-технологии»		http://gistech.ucoz.ru
Журнал «Информационный бюллетень ГИС-Ассоциации»		http://gistech.ru
Журнал ВАК «Информация и космос»		http://gistech.ru
Журнал «Земля из космоса – наиболее эффективные решения»		http://gistech.ru
Журнал «Компьютерра»		http://old.computerra.ru
Журнал «Терра»		http://www.gis-terra.kz
Журнал «Земельный вестник Московской области»		http://www.zemvest.ru
Журнал «GEO»		http://www.touristas.net
Журнал «Информационные технологии»		http://novtex.ru
Журнал «Информационные системы и технологии»		http://www.gu-unpk.ru
Журнал «Системы управления и информационные технологии»		http://www.sbook.ru/suit/suit.htm
Журнал «Информационно-управляющие системы»		http://www.i-us.ru
Профессиональные базы данных		https://clck.ru/MC8Aq
3. Электронные учебные и учебно-методические ресурсы, подготовленные в университете:		
Автор(ы)	Наименование	Доступ

ПРИЛОЖЕНИЕ 3

**УЧЕБНО-МЕТОДИЧЕСКОЕ ОБЕСПЕЧЕНИЕ САМОСТОЯТЕЛЬНОЙ РАБОТЫ ОБУЧАЮЩИХСЯ
по дисциплине**

1. Учебно-методическая литература			
Автор, наименование, выходные данные			Доступ
2. Учебно-методические разработки на правах рукописи			
Автор(ы)	Наименование		Доступ
3. Учебные ресурсы открытого доступа (МООК)			
Наименование МООК	Платформа	ВУЗ разработчик	Доступ (ссылка на МООК, дата последнего обращения)

ПРИЛОЖЕНИЕ 4

МЕТОДИЧЕСКИЕ УКАЗАНИЯ ДЛЯ ОБУЧАЮЩИХСЯ

Представлены отдельным документом

**ИНФОРМАЦИОННЫЕ ТЕХНОЛОГИИ,
используемые при осуществлении образовательного процесса
по дисциплине**

1. Программные продукты, необходимые для освоения учебной дисциплины		
Наименование программного продукта (ПП)	Виды учебных занятий и работ, в которых используется данный продукт	
Пакет офисных программ	Лекции, лабораторные занятия.	
2. Информационные справочные системы, необходимые для реализации учебного процесса		
Наименование справочной системы	Доступ	
«КонсультантПлюс»	Учебные аудитории университета http://www.consultant.ru	
3. Специализированные помещения и оборудование, используемые в рамках информатизации учебного процесса		
Наименование помещения	Наименование оборудования	Виды учебных занятий и работ, в которых используется данное помещение
Компьютерные классы с выходом в интернет	ПК, комплект мультимедийного оборудования	Лекции, лабораторные занятия
4. Электронные информационно-образовательные системы (ЭИОС)		
Наименование ЭИОС	Доступ	Виды учебных занятий и работ, в которых используется данная система
ЭИОС ОмГАУ-Moodle	http://do.omgau.org	Самостоятельная работа обучающегося

МАТЕРИАЛЬНО-ТЕХНИЧЕСКОЕ ОБЕСПЕЧЕНИЕ УЧЕБНОГО ПРОЦЕССА ПО ДИСЦИПЛИНЕ

Наименование специальных помещений и помещений для самостоятельной работы	Оснащенность специальных помещений и помещений для самостоятельной работы
Учебная аудитория	<p>201 Специализированный кабинет информационных технологий</p> <p>Учебная аудитория для проведения учебных занятий лекционного и семинарского типа, практических занятий, групповых и индивидуальных консультаций, текущего контроля и промежуточной аттестации.</p> <p>26 посадочных мест, рабочее место преподавателя, рабочие места обучающихся. Доска аудиторная.</p> <p>Учебная мебель, наглядные пособия, стенды.</p> <p>Компьютеры с выходом в Интернет -12 шт.</p> <p>Демонстрационное оборудование: телевизор LG 43LN543V 43" 1920x1080 серый. Список лицензионного программного обеспечения: windows7 Professional_with_sp1_x64, Office_standart_2003, Антивирус Касперского Endpoint Security, WinRAR, ГИС MapInfoProfessional 10.0 для Windows(рус.), объемная лицензия (1 CD) на 10-49 рабочих мест (за одно рабочее место)Кол-во лицензируемых объектов 10. Тип лицензии - бессрочная, СПС Консультант плюс</p>

МЕТОДИЧЕСКИЕ РЕКОМЕНДАЦИИ ПРЕПОДАВАТЕЛЯМ по дисциплине

1. ОРГАНИЗАЦИОННЫЕ ТРЕБОВАНИЯ К УЧЕБНОЙ РАБОТЕ ПО ДИСЦИПЛИНЕ

Формы организации учебной деятельности по дисциплине:

У обучающихся ведутся лекционные занятия в интерактивной форме в виде лекции-визуализация. Занятия практического типа проводятся групповым методом, с использованием анализа конкретных, практических ситуаций.

В ходе изучения дисциплины необходимо выполнить внеаудиторную работу, которая состоит из следующих видов работ: выполнение РГР, самостоятельное изучение тем, самоподготовка к аудиторным занятиям, участие в контрольно-оценочных мероприятиях.

После изучения каждого из разделов проводится контроль результатов освоения дисциплины в виде тестирования.

По итогам изучения дисциплины осуществляется аттестация в форме зачета с оценкой

Учитывая значимость дисциплины к ее изучению предъявляются следующие организационные требования:

- обязательное посещение всех видов аудиторных занятий; ведение конспекта в ходе лекционных занятий; качественная самостоятельная подготовка к практическим и лабораторным занятиям, активная работа на них;
- активная, ритмичная внеаудиторная работа; своевременная сдача преподавателю отчетных материалов по аудиторным и внеаудиторным видам работ.

2. ОРГАНИЗАЦИЯ И ПРОВЕДЕНИЕ ЛЕКЦИОННЫХ ЗАНЯТИЙ

Специфика дисциплины состоит в том, что рассмотрение теоретических вопросов на лекциях тесно связано с лабораторными и практическими занятиями. В этих условиях на лекциях особенно большое значение имеет реализация следующих задач:

Наряду с перечисленными выше образовательными целями, лекционные занятия должны преследовать и важные цели воспитательного характера, а именно:

- а) воспитание настойчивости в достижении конечной цели;
- б) воспитание дисциплины ума, аккуратности, добросовестного отношения к работе;
- в) воспитание критического отношения к своей деятельности, умения анализировать свою работу, искать оптимальный путь решения, находить свои ошибки и устранять их.

Преподаватель должен четко дать связанное, последовательное изложение материала в соответствии с новейшими данными науки, представить основное ее содержание в сжатом, систематизированном виде. Преподаватель должен излагать учебный материал с позиций междисциплинарного подхода, давать четкие определения понятийного аппарата, который используется при изучении дисциплины.

В учебном процессе преподаватель должен использовать активные и интерактивные формы обучения, которые должны опираться на творческое мышление, в наибольшей степени активизировать познавательную деятельность, делать их соавторами новых идей, приучать их самостоятельно принимать оптимальные решения и способствовать их реализации.

В аудиторной работе предполагаются следующие формы проведения лекций:

Лекция-визуализация предполагает визуальную подачу материала средствами или аудио-, видеотехники с развитием или кратким комментированием демонстрируемых визуальных материалов.

3. ОРГАНИЗАЦИЯ И ПРОВЕДЕНИЕ ПРАКТИЧЕСКИХ ЗАНЯТИЙ ПО ДИСЦИПЛИНЕ

По дисциплине рабочей программой предусмотрены **занятия практического типа**, которые проводятся в следующих формах: *работа в малых группах*.

Работа в малых группах – это одна из самых популярных стратегий, так как она дает всем учащимся возможность участвовать в работе, практиковать навыки сотрудничества, межличностного общения (в частности, умение активно слушать, вырабатывать общее мнение, разрешать возникающие разногласия). Все это часто бывает невозможно в большом коллективе. Работа в малой группе – неотъемлемая часть многих интерактивных методов,

4. ОРГАНИЗАЦИЯ И ПРОВЕДЕНИЕ ЛАБОРАТОРНЫХ ЗАНЯТИЙ ПО ДИСЦИПЛИНЕ

По дисциплине рабочей программой не предусмотрены лабораторные занятия

5. ОРГАНИЗАЦИЯ САМОСТОЯТЕЛЬНОЙ РАБОТЫ

5.1. Самостоятельное изучение тем

На самостоятельное изучение выносятся темы представленные в пункте 5.2 настоящей рабочей программы.

По итогам изучения данных тем проходит фронтальная беседа, тестирование (рубежный и промежуточный контроль).

Преподаватель в начале изучения дисциплины выдает все темы для самостоятельного изучения, определяет сроки ВАРО и предоставления отчетных материалов преподавателю. Форма отчетности по самостоятельно изученным темам – конспект.

Преподавателю необходимо пояснить общий алгоритм самостоятельного изучения тем:

- 1) ознакомиться с предложенным планом изучения темы;
- 2) изучить рекомендованную учебную литературу, электронные ресурсы по теме;
- 3) структурировать текст;
- 4) составить конспект;
- 5) предоставить конспект на проверку преподавателю в установленные сроки.

Критерии оценки тем, выносимых на самостоятельное изучение:

- «зачтено» выставляется обучающемуся, если он ясно, четко, логично и грамотно излагает тему: выделил основные моменты, приводит практические примеры по теме, четко излагает выводы;
- «не зачтено» выставляется обучающемуся, если он не соблюдает требуемую форму изложения материала, не выделяет основные понятия и не представляет практические примеры.

5.2. Самоподготовка к практическим занятиям по дисциплине

Самоподготовка к практическим занятиям осуществляется в виде подготовки по заранее известным темам и вопросам.

6. КОНТРОЛЬНЫЕ МЕРОПРИЯТИЯ ПО РЕЗУЛЬТАТАМ ИЗУЧЕНИЯ ДИСЦИПЛИНЫ

Форма промежуточной аттестации – зачет с оценкой. Участие в процедуре получения зачета с оценкой осуществляется за счёт учебного времени (трудоемкости), отведённого на изучение дисциплины.

Основные условия получения зачета с оценкой:

- 1) обучающийся выполнил все виды учебной работы (включая самостоятельную) и отчитался об их выполнении в сроки, установленные графиком учебного процесса по дисциплине;
- 2) выполнил и сдал РГР;
- 3) прошел тестирование.

Критерии оценки тестирования:

- «зачтено», если тестирование сдано на 60 и более %.
- «не зачтено», если количество правильных ответов менее 60%.

КАДРОВОЕ ОБЕСПЕЧЕНИЕ УЧЕБНОГО ПРОЦЕССА ПО ДИСЦИПЛИНЕ**1. Требование ФГОС**

Доля научно-педагогических работников (в приведенных к целочисленным значениям ставок), имеющих образование, соответствующее профилю преподаваемой дисциплины (модуля), в общем числе научно-педагогических работников, реализующих программу бакалавриата, должна составлять не менее 70 процентов.

Доля научно-педагогических работников (в приведенных к целочисленным значениям ставок), имеющих ученую степень (в том числе ученую степень, присвоенную за рубежом и признаваемую в Российской Федерации) и (или) ученое звание (в том числе ученое звание, полученное за рубежом и признаваемое в Российской Федерации), в общем числе научно-педагогических работников, реализующих

программу бакалавриата, должна быть не менее 60 процентов.

Доля работников (в приведенных к целочисленным значениям ставок) из числа руководителей и работников организаций, деятельность которых связана с направленностью (профилем) реализуемой программы бакалавриата (имеющих стаж работы в данной профессиональной области не менее 3 лет), в общем числе работников, реализующих программу бакалавриата, должна быть не менее 5 процентов.

**Федеральное государственное бюджетное образовательное учреждение
высшего образования
«Омский государственный аграрный университет имени П.А.Столыпина»
Тарский филиал ФГБОУ ВО Омский ГАУ**

ОПОП по направлению 21.03.02 Землеустройство и кадастры

**ФОНД ОЦЕНОЧНЫХ СРЕДСТВ
по дисциплине**

Б1.О.24 Прикладные программы землеустройства и кадастра

Профиль «Землеустройство и кадастры»

ВВЕДЕНИЕ

1. Фонд оценочных средств по дисциплине является обязательным обособленным приложением к Рабочей программе.

2. Фонд оценочных средств является составной частью нормативно-методического обеспечения системы оценки качества освоения обучающимися указанной дисциплины.

3. При помощи ФОС осуществляется контроль и управление процессом формирования обучающимися компетенций, из числа предусмотренных ФГОС ВО в качестве результатов освоения дисциплины.

4. Фонд оценочных средств по дисциплине включает в себя: оценочные средства, применяемые для входного контроля; оценочные средства, применяемые в рамках индивидуализации выполнения, контроля фиксированных видов ВАРО; оценочные средства, применяемые для текущего контроля и оценочные средства, применяемые при промежуточной аттестации по итогам изучения дисциплины.

5. Разработчиками фонда оценочных средств по дисциплине являются преподаватели кафедры, обеспечивающей изучение обучающимися дисциплины в Тарском филиале университета. Содержательной основой для разработки ФОС послужила Рабочая программа дисциплины.

1. ОЖИДАЕМЫЕ РЕЗУЛЬТАТЫ ИЗУЧЕНИЯ
дисциплины, персональный уровень достижения которых проверяется
с использованием представленных в п.3 оценочных средств

Компетенции, в формировании которых задействована дисциплина		Код и наименование индикатора достижений компетенции	Компоненты компетенций, формируемые в рамках данной дисциплины (как ожидаемый результат ее освоения)		
код	наименование		знать и понимать	уметь делать (действовать)	владеть навыками (иметь навыки)
УК-1	Способен осуществлять поиск, критический анализ и синтез информации, применять системный подход для решения поставленных задач	УК-1.2 Находит и критически анализирует информацию, необходимую для решения поставленной задачи	Знать, находить и критически анализировать информацию, необходимую для решения поставленной задачи в программе MapInfo Professional	Уметь находить и критически анализировать информацию, необходимую для решения поставленной задачи в программе MapInfo Professional	Владеть навыками поиска и анализа информации, необходимой для решения поставленной задачи в программе MapInfo Professional
		УК-1.3 Рассматривает возможные варианты решения задачи, оценивая их достоинства и недостатки	Знать и рассматривать возможные варианты решения задачи связанные с прикладными программами (в т.ч. MapInfo Professional)	Уметь рассматривать возможные варианты решения задачи связанные с прикладными программами (в т.ч. MapInfo Professional)	Владеть навыками рассматривания вариантов решения задачи связанные с прикладными программами (в т.ч. MapInfo Professional)
ОПК-4	Способен проводить измерения и наблюдения ,обработать и представлять полученные результаты с применением информационных технологий и прикладных аппаратно-программных средств	ОПК-4.3 Обработывает и представляет результаты измерений и наблюдений с применением информационных технологий, прикладных и специализированных программ	Знает, обрабатывает и представляет результаты измерений и наблюдений с прикладных программ (в т.ч. MapInfo Professional)	Умеет, обрабатывает и представляет результаты измерений и наблюдений с прикладных программ (в т.ч. MapInfo Professional)	Владеть навыками обработки результатов измерений и наблюдений в прикладных программ (в т.ч. MapInfo Professional)

2. ОБЩАЯ СХЕМА ОЦЕНИВАНИЯ ХОДА И РЕЗУЛЬТАТОВ ИЗУЧЕНИЯ ДИСЦИПЛИНЫ

Общие критерии оценки и реестр применяемых оценочных средств

2.1 Обзорная ведомость-матрица оценивания хода и результатов изучения дисциплины в рамках педагогического контроля

Категория контроля и оценки		Режим контрольно-оценочных мероприятий				
		само- оценка	взаимо- оценка	Оценка со стороны		Комис- сионная оценка
				препода- вателя	представителя производства	
		1	2	3	4	5
Входной контроль	1	-		x		
Индивидуализация выполнения*, контроль фиксированных видов ВАРО:	2	x		x		
- выполнение и сдача РГР	2.1	x		x		
- выполнение контрольной работы	2.2	x		x		
Самостоятельное изучение тем	2.3	x		x		
Самоподготовка к аудиторным занятиям	2.4	x		x		
Самоподготовка к участию и участие в контрольно-оценочных мероприятиях, проводимых в рамках текущего контроля освоения дисциплины	2.5	x		x		
Текущий контроль:	3	x		x		
- в рамках практических занятий (кейс-задание) и подготовки к ним	3.1	x		x		
- в рамках обще-университетской системы контроля успеваемости	3.2	-		-		
Рубежный контроль:	4	x		x		
- тестирование	4.1	x		x		
Промежуточная аттестация* по итогам изучения дисциплины	5			x		
- зачет с оценкой	5.1			x		
* данным знаком помечены индивидуализируемые виды работы						

2.2 Общие критерии оценки хода и результатов дисциплины

1. Формальный критерий получения положительной оценки по итогам изучения дисциплины:	
1.1 Предусмотренная программа изучения дисциплины выполнена полностью до начала процесса промежуточной аттестации	1.2 По каждой из предусмотренных программой видов работ по дисциплине успешно отчитался перед преподавателем, демонстрируя при этом должный (не ниже минимально приемлемого) уровень сформированности элементов компетенций
2. Группы неформальных критериев качественной оценки работы в рамках изучения дисциплины:	
2.1 Критерии оценки качества хода процесса изучения программы дисциплины (текущей успеваемости)	2.2. Критерии оценки качества выполнения конкретных видов ВАРО
2.3 Критерии оценки качественного уровня рубежных результатов изучения дисциплины	2.4. Критерии аттестационной оценки* качественного уровня результатов изучения дисциплины
* экзаменационной оценки	

2.3 РЕЕСТР элементов фонда оценочных средств по дисциплине

Группа оценочных средств	Наименование
1. Средства для входного контроля	Вопросы для проведения входного контроля
	Критерии оценки ответов на тестовые вопросы входного контроля
2. Средства для индивидуализации выполнения, контроля фиксированных видов ВАРО	Задание для выполнения РГР, алгоритм выполнения РГР
	Критерии оценки выполнения РГР
3. Средства для текущего контроля	Вопросы для самоподготовки по темам практических занятий (кейс-задание)
	Критерии оценки самоподготовки по темам практических занятий
	Вопросы для самостоятельного изучения темы
	Общий алгоритм самостоятельного изучения темы
	Критерии оценки самостоятельного изучения темы
4. Средства для рубежного контроля	Тестовые вопросы для проведения рубежного контроля
	Критерии оценки ответов на тестовые вопросы рубежного контроля
5. Средства для промежуточной аттестации по итогам изучения дисциплины	Тестовые вопросы для проведения итогового контроля
	Критерии оценки ответов на тестовые вопросы итогового контроля
	Тестовые вопросы для проведения промежуточного контроля
	Критерии оценки ответов на тестовые вопросы промежуточного контроля

2.4 Описание показателей, критериев и шкал оценивания компетенций по дисциплине

Индекс и название компетенции	Код индикатора достижений компетенции	Индикаторы компетенции	Показатель оценивания – знания, умения, навыки (владения)	Уровни сформированности компетенций				Формы и средства контроля формирования компетенций
				компетенция не сформирована	минимальный	средний	высокий	
				Оценки сформированности компетенций				
				2	3	4	5	
				Оценка «неудовлетворительно»	Оценка «удовлетворительно»	Оценка «хорошо»	Оценка «отлично»	
				Характеристика сформированности компетенции				
				Компетенция в полной мере не сформирована. Имеющихся знаний, умений и навыков недостаточно для решения практических (профессиональных) задач	Сформированность компетенции соответствует минимальным требованиям. Имеющихся знаний, умений, навыков в целом достаточно для решения практических (профессиональных) задач	Сформированность компетенции в целом соответствует требованиям. Имеющихся знаний, умений, навыков и мотивации в целом достаточно для решения стандартных практических (профессиональных) задач	Сформированность компетенции полностью соответствует требованиям. Имеющихся знаний, умений, навыков и мотивации в полной мере достаточно для решения сложных практических (профессиональных) задач	
Критерии оценивания								
УК-1 Способен осуществлять поиск, критический анализ и синтез информации, применять системный подход для решения поставленных задач	УК-1.2 Находит и критически анализирует информацию, необходимую для решения поставленной задачи	Полнота знаний	Знает, находит и критически анализирует информацию, необходимую для решения поставленной задачи в программе MapInfo Professional	Не знает не находит и критически не анализирует информацию, необходимую для решения поставленной задачи в программе MapInfo Professional	Поверхностно находит и критически анализирует информацию, необходимую для решения поставленной задачи в программе MapInfo Professional	Свободно находит и критически анализирует информацию, необходимую для решения поставленной задачи в программе MapInfo Professional	В совершенстве находит и критически анализирует информацию, необходимую для решения поставленной задачи в программе MapInfo Professional	Тест; РГР
		Наличие умений	Умеет находить и критически анализировать информацию, необходимую для решения поставленной задачи в программе MapInfo Professional	Не умеет находить и критически анализировать информацию, необходимую для решения поставленной задачи в программе MapInfo Professional	Поверхностно умеет находить и критически анализировать информацию, необходимую для решения поставленной задачи в программе MapInfo Professional	Умеет свободно вести находить и критически анализировать информацию, необходимую для решения поставленной задачи в программе MapInfo Professional	Умеет находить и критически анализировать информацию, необходимую для решения поставленной задачи в программе MapInfo Professional	
		Наличие навыков (владение опытом)	Владеть навыками поиска и анализа информации, необходимой для решения поставленной задачи в программе MapInfo Professional	Не имеет навыки поиска и анализа информации, необходимой для решения поставленной задачи в программе MapInfo Professional	Имеет поверхностные навыки поиска и анализа информации, необходимой для решения поставленной задачи в программе MapInfo Professional	Имеет углубленные навыки поиска и анализа информации, необходимой для решения поставленной задачи в программе MapInfo Professional	Имеет глубокие навыки поиска и анализа информации, необходимой для решения поставленной задачи в программе MapInfo Professional	
УК-1 Способен осуществлять	УК-1.3 Рассматрив	Полнота знаний	Знает и рассматривает	Не знает не рассматривает	Поверхностно рассматривает	Свободно рассматривает возможные варианты	В совершенстве рассматривает возможные варианты решения	

поиск, критический анализ и синтез информации, применять системный подход для решения поставленных задач	ает возможные варианты решения задачи, оценивая их достоинства и недостатки		возможные варианты решения задачи связанные с прикладных программ (в т.ч. MapInfo Professional)	возможные варианты решения задачи связанные с прикладных программ (в т.ч. MapInfo Professional)	возможные варианты решения задачи связанные с прикладных программ (в т.ч. MapInfo Professional)	решения задачи связанные с прикладных программ (в т.ч. MapInfo Professional)	задачи связанные с прикладных программ (в т.ч. MapInfo Professional)
		Наличие умений	Умеет рассматривать возможные варианты решения задачи связанные с прикладных программ (в т.ч. MapInfo Professional)	Не умеет рассматривать возможные варианты решения задачи связанные с прикладных программ (в т.ч. MapInfo Professional)	Поверхностно умеет рассматривать возможные варианты решения задачи связанные с прикладных программ (в т.ч. MapInfo Professional)	Умеет свободно вести рассматривать возможные варианты решения задачи связанные с прикладных программ (в т.ч. MapInfo Professional)	Умеет рассматривать возможные варианты решения задачи связанные с прикладных программ (в т.ч. MapInfo Professional)
		Наличие навыков (владение опытом)	Владеть навыками рассматривания возможных вариантов решения задачи связанные с прикладных программ (в т.ч. MapInfo Professional)	Не имеет навыки рассматривания возможных вариантов решения задачи связанные с прикладных программ (в т.ч. MapInfo Professional)	Имеет поверхностные навыки рассматривания возможных вариантов решения задачи связанные с прикладных программ (в т.ч. MapInfo Professional)	Имеет углубленные навыки рассматривания возможных вариантов решения задачи связанные с прикладных программ (в т.ч. MapInfo Professional)	Имеет глубокие навыки рассматривания возможных вариантов решения задачи связанные с прикладных программ (в т.ч. MapInfo Professional)
ОПК-4 Способен проводить измерения и наблюдения, обрабатывать и представлять полученные результаты измерений с применением информационных технологий и прикладных аппаратно-программных средств	ОПК-4.3 Обработывает и представляет результаты измерений и наблюдений с прикладных программ (в т.ч. MapInfo Professional)	Полнота знаний	Знает, обрабатывает и представляет результаты измерений и наблюдений с прикладных программ (в т.ч. MapInfo Professional)	Не знает и не представляет результаты измерений и наблюдений с прикладных программ (в т.ч. MapInfo Professional)	Поверхностно обрабатывает и представляет результаты измерений и наблюдений с прикладных программ (в т.ч. MapInfo Professional)	Свободно обрабатывает и представляет результаты измерений и наблюдений с прикладных программ (в т.ч. MapInfo Professional)	В совершенстве обрабатывает и представляет результаты измерений и наблюдений с прикладных программ (в т.ч. MapInfo Professional)
		Наличие умений	Умеет обрабатывать и представлять результаты измерений и наблюдений с прикладных программ (в т.ч. MapInfo Professional)	Не умеет обрабатывать и представлять результаты измерений и наблюдений с прикладных программ (в т.ч. MapInfo Professional)	Поверхностно умеет обрабатывать и представлять результаты измерений и наблюдений с прикладных программ (в т.ч. MapInfo Professional)	Умеет свободно обрабатывать и представлять результаты измерений и наблюдений с прикладных программ (в т.ч. MapInfo Professional)	Умеет обрабатывать и представлять результаты измерений и наблюдений с прикладных программ (в т.ч. MapInfo Professional)
		Наличие навыков (владение опытом)	Владеть навыками обработки результатов измерений и наблюдений с прикладных программ (в т.ч. MapInfo Professional)	Не имеет навыки обработки результатов измерений и наблюдений с прикладных программ (в т.ч. MapInfo Professional)	Имеет поверхностные навыки обработки результатов измерений и наблюдений с прикладных программ (в т.ч. MapInfo Professional)	Имеет углубленные навыки обработки результатов измерений и наблюдений с прикладных программ (в т.ч. MapInfo Professional)	Имеет глубокие навыки обработки результатов измерений и наблюдений с прикладных программ (в т.ч. MapInfo Professional)

3. Методические материалы, определяющие процедуры оценивания знаний, умений, навыков, характеризующих этапы формирования компетенций

3.1. Типовые контрольные задания, необходимые для оценки знаний, умений, навыков

3.1.1 . Средства для индивидуализации выполнения, контроля фиксированных видов ВАРО

ЗАДАНИЕ для выполнения РГР, алгоритм выполнения РГР

Студент выбирает объект для выполнения РГР самостоятельно. В качестве объекта выступает растровое изображение сельского населенного пункта.

АЛГОРИТМ выполнения РГР

После выбора приступает к выполнению работы в следующей последовательности:

- знакомится с литературой по работе в профессиональной программе MapInfo Professional;
- изучает интерфейс программы и основные ее возможности;
- регистрирует растровое изображение;
- создает слои – сельскохозяйственные угодья, дороги, ЛЭП, линейные объекты, гидрография и др. в зависимости от раstra;

- проводит оцифровку раstra в разных слоях;
- заполняет таблицы;
- формирует отчет, указывая в нем все необходимые элементы;
- распечатывает карту, после согласования с преподавателем.

Подготовленная и оформленная в соответствии с требованиями РГР оценивается преподавателем по следующим критериям:

- достижение поставленной цели и задач исследования;
- уровень эрудированности автора;
- культура оформления материалов работы;
- знания и умения на уровне требований стандарта данной дисциплины: знание фактического материала, усвоение общих понятий и идей;
- качество и ценность полученных результатов;
- своевременное выполнение работы.

Объективность оценки работы преподавателем заключается в определении ее положительных и отрицательных сторон, по совокупности которых он окончательно оценивает представленную работу.

При отрицательной оценки работа возвращается на доработку с последующим представлением на повторную проверку с приложением замечаний, сделанных преподавателем.

ШКАЛА И КРИТЕРИИ ОЦЕНКИ выполнения РГР

Выполнение РГР оценивается по шкале «зачтено» и «не зачтено»

- оценка «зачтено» выставляется, если все вопросы РГР раскрыты в полном объеме в соответствии с требованиями программы дисциплины, в процессе собеседования по РГР обучающийся проявляет свободное ориентирование по вопросам темы, отвечает на основные вопросы по теме;

- оценка «не зачтено» выставляется, если ответы на вопросы РГР неполные, либо изложены с ошибками, обучающийся не ориентируется по вопросам темы при собеседовании и затрудняется дать ответы на заданные преподавателем вопросы.

3.1.2. ЗАДАНИЯ для проведения входного контроля

Входной контроль проводится на первой лекции в форме тестам по материалам дисциплины Информатика. За время контроля выявляется реальная готовность к её освоению за счет знаний, умений сформированных на предшествующих дисциплинах. Входной контроль разрабатывается при подготовке рабочей программы дисциплины.

ВОПРОСЫ для проведения входного контроля

1. Прикладное программное обеспечение - это
комплекс взаимосвязанных, научных, технологических, инженерных систем, изучающих методы эффективной организации труда людей, занятых обработкой и хранением информации
программы организации наиболее оптимального поиска информации в Интернете
комплекс программ, с помощью которых на данном рабочем месте выполняются задания пользователя по решению его непосредственных задач
совокупность технических средств, линий связи, процедур, нормативных документов
Все ответы верные
Нет правильного ответа
2. Текстовый процессор позволяет
править текст
форматировать текст
Все ответы верные
Нет правильного ответа
3. Для сохранения файлов Microsoft Word по умолчанию используется расширение
.dot
.txt
.rtf
.doc
Все ответы верные
Нет правильного ответа
4. Какие ошибки не находит Microsoft Word?
повторы слов
повторы букв
неверные словосочетания
Все ответы верные
Нет правильного ответа
5. Для создания нового стандартного документа Microsoft Word
нужно щелкнуть кнопку Создать на стандартной панели инструментов
нужно открыть стандартный шаблон
нужно ввести в строке справки слова «Стандартный документ»
Все ответы верные
Нет правильного ответа
6. Чтобы завершить работу со всеми открытыми документами Microsoft Word, нужно
войти в меню Файл и выбрать команду Выход
войти в меню Файл при нажатой клавише Shift и выбрать команду Закрывать все
Все ответы верные
Нет правильного ответа
7. Находясь в Microsoft Word Вы нажали кнопку «Открыть файл», но нужный Вам документ не виден. Что делать?
открыть выпадающий список «Тип файлов» и выбрать пункт «Все файлы»
установить соответствующее обновление с сайта Microsoft
Все ответы верные
Нет правильного ответа
8. Microsoft Word позволяет менять шрифт по следующим параметрам
начертание, размер, вид шрифта, цвет
цвет, размер, заливка, выравнивание
шрифты изменять нельзя
Все ответы верные
Нет правильного ответа
9. Чтобы быстро изменить масштаб просматриваемого документа Microsoft Word
нужно нажать кнопку «Предварительный просмотр» на стандартной панели инструментов
достаточно ввести процентное значение (от 10 до 400) в окно Масштаб или выбрать нужное значение из списка

нужно войти в меню Сервис->Параметры и поставить в открывшемся окне нужное значение
Все ответы верные
Нет правильного ответа

10. В какое место документа Microsoft Word нельзя вставить графические объекты
в ячейку таблицы
в текст
в надпись
в поле
Все ответы верные
Нет правильного ответа

11. Форматирование символов - это
редактирование символов
изменение внешнего вида символов
набор текста
Все ответы верные
Нет правильного ответа

12. Колонтитулы – это
заголовки документов
области, расположенные в верхнем и нижнем поле каждой страницы документа
названия файлов
шаблоны титульных листов
Все ответы верные
Нет правильного ответа

13. При использовании функции "Вырезать" текст размещается
в буфере обмена
в новом документе
Все ответы верные
Нет правильного ответа

14. Стандартное расширение для документов Microsoft Excel
.exe
.xls
.xlt
.htm
Все ответы верные
Нет правильного ответа

15. Документ Microsoft Excel – это
текстовый документ, разбитый на строки и столбцы
большая таблица
книга, содержащая несколько рабочих листов
Все ответы верные
Нет правильного ответа

16. С чего начинаются формулы в Microsoft Excel
с квадратных скобок
со слова do
со знака равенства
Все ответы верные
Нет правильного ответа

17. Для заполнения серии ячеек Microsoft Excel датами, числами или другими элементами нужно
ввести нужные значения в соответствующие ячейки
ввести начальное значение в ячейку, а затем перетащить маркер заполнения
использовать команды «Копировать - Вставить»
Все ответы верные
Нет правильного ответа

18. Чтобы удалить активный лист Microsoft Excel

можно воспользоваться командой Удалить в меню Правка
можно щелкнуть на ярлычке листа правой кнопкой и выбрать команду Удалить
Все ответы верные
Нет правильного ответа

19. Оператор в Microsoft Excel – это
любой символ
некоторое содержимое в ячейке
человек, работающий с программой Microsoft Excel
знак или символ, задающий тип вычисления в выражении
Все ответы верные
Нет правильного ответа

20. Лист диаграммы Microsoft Excel – это
лист книги, содержащий только диаграмму
тип документа Microsoft Excel, позволяющий открывать созданные в нем диаграммы
практически любыми приложениями
Все ответы верные
Нет правильного ответа

ШКАЛА И КРИТЕРИИ ОЦЕНКИ

ответов на вопросы входного контроля

- «зачтено», если тестирование сдано на 60 и более %.
- «не зачтено», если количество правильных ответов менее 60%.

3.1.3 Средства для текущего контроля

ВОПРОСЫ

для самостоятельного изучения темы

Теоретические аспекты создания географических информационных систем (ГИС)

1. Понятие географических информационных систем?
2. Назовите основные цели создания ГИС?
3. Назовите основное назначение ГИС?
4. Расскажите о развитии ГИС?
5. Расскажите историю создания ГИС?

ВОПРОСЫ

для самостоятельного изучения темы Создание базы данных при использовании географических информационных систем.

1. Как происходит создание базы данных при использовании ГИС?
2. Как классифицируется ГИС?
3. Укажите Форматы файлов ГИС?
4. Классификация современных систем управления базой данных?
5. Приведите примеры ГИС?

ВОПРОСЫ

для самостоятельного изучения темы Картографическое обеспечение землеустройства и государственного кадастра недвижимости.

1. Как происходит картографическое обеспечение землеустройства?
2. Какие требования предъявляются при картографическом обеспечении землеустройства?
3. Как происходит создание цифровых топографических карт?
4. Как происходит создание цифровых тематических карт?
5. Расскажите как происходит создание цифровых тематических карт с помощью программного продукта MapInfo.

ОБЩИЙ АЛГОРИТМ

самостоятельного изучения темы

- 1) Ознакомиться с рекомендованной литературой и электронными ресурсами;
- 2) На этой основе составить развёрнутый план изложения темы
- 3) Оформить отчётный материал в виде доклада или электронной презентации (по выбору) и выступить с ним на семинарском занятии.

ШКАЛА И КРИТЕРИИ ОЦЕНКИ самостоятельного изучения темы

Самостоятельное изучение тем оценивается по шкале «Зачтено» и «Не зачтено».

- оценка «зачтено» выставляется, если обучающийся представил конспект материала в полном объеме в соответствии с требованиями программы дисциплины, в процессе собеседования (опроса) проявляет свободное ориентирование по вопросам темы, отвечает на вопросы преподавателя;
- оценка «не зачтено» выставляется, если обучающийся представил неполный конспект изучения темы, не все вопросы темы в нем освещены, либо не ориентируется по вопросам темы при собеседовании (опросе) и затрудняется дать ответы на заданные преподавателем вопросы.

ВОПРОСЫ

для самоподготовки к практическим занятиям (кейс-задание) Тема 1. ГИС MapInfo. Интерфейс MapInfo. Работа в окнах 3-х видов.

1. ГИС MapInfo
2. Интерфейс MapInfo
3. Профессиональные возможности MapInfo

Тема 2. Понятие растрового изображения. Регистрация растрового изображения.

1. Понятие растрового изображения.
2. Регистрация растрового изображения

Тема 3. Послойное картографирование

1. Принципы послойного картографирования
2. Этапы послойного картографирования

Тема 4. Работа с семантической информацией.

1. Семантическая информация?
2. Работа с семантической информацией.

Тема 5. Расстановка условных знаков.

1. Расстановка условных знаков в «ручную».
2. Расстановка условных знаков с помощью специальных программ.

ШКАЛА И КРИТЕРИИ ОЦЕНКИ самоподготовки по темам практических занятий

«Зачтено» - имеется конспект по теме лабораторного и практического занятия, обучающийся знает методику выполнения заданий, отвечает на контрольные вопросы;

«Не зачтено» - отсутствует конспект по теме лабораторного и практического занятия, обучающийся не знает методику выполнения заданий, не может ответить на контрольные вопросы или допускает грубые ошибки в ответах.

3.1.4. Средства для рубежного контроля

ТЕСТОВЫЕ ВОПРОСЫ для проведения рубежного контроля

1. Раскройте понятие «Программное обеспечение».
 - это комплектующее оборудование компьютера
 - это обеспечение необходимое для программиста
 - **это программы, написанные для пользователей или самими пользователями для задания компьютеру конкретной определенной работы**
 - это технические устройства для ввода информации
2. Раскройте предназначение ГИС MapInfo Professional.
 - программа предназначена для редактирования растровых изображений
 - программа обработки цифровых фотографий
 - **программа предназначенная для создания, редактирования и анализа картографической и пространственной информации**
 - программа предназначена для работы с текстовыми и табличными файлами

3. Геокодирование это?

- **это процедура позиционирования информации, сопоставления координат X и Y адресным записям из базы данных, чтобы эти записи можно было изобразить графическими объектами на карте**
- это процедура генерализации (упрощения, сглаживания, перемещения объектов)
- это процедура объединения множества объектов, элементов данных, выделенных для проверки и анализа

4. Перечислите типы графических объектов, создаваемые в программе MapInfo.

- Комбинированные
- Растровые, векторные
- Коллекции объектов
- **Точечные, Линейные, Площадные, Текстовые, Коллекции объектов**

5. Выберите правильное определение понятию «Слой»

- **Набор однотипных векторных графических данных (слой «Высоты», слой «Почвы»)**
- Набор однотипных растровых графических данных (слой «Высоты», слой «Почвы»)
- Слой набор содержащий окно «Легенда»

6. Дать основное понятие в ГИС MapInfo – Таблицы.

- Таблица это рисунок в окне «Карта»
- **Таблица содержит информацию, которую можно отобразить на географических картах или в списках (в стандартном табличном виде).**
- Таблица содержит информационные данные, которые можно отобразить в Легендах (в виде условных обозначениях).
- Таблица это графика в окне «Список»

7. Определить назначение и понятие Рабочего набора в программе MapInfo.

- это список всех таблиц, окон и настроек, использующихся в сеансе работы и хранящихся в виде файла с расширением TAB. Рабочие Наборы - это удобное средство, чтобы открыть сразу все ранее созданные карты, а не открывать каждый файл вручную по отдельности
- это список всех таблиц, окон и настроек, использующихся в сеансе работы и хранящихся в виде файла с расширением DAT. Рабочие Наборы - это удобное средство, чтобы открыть сразу все ранее созданные карты, а не открывать каждый файл вручную по отдельности
- **это список всех таблиц, окон и настроек, использующихся в сеансе работы и хранящихся в виде файла с расширением WOR. Рабочие Наборы - это удобное средство, чтобы открыть сразу все ранее созданные карты, а не открывать каждый файл вручную по отдельности**
- это список всех таблиц, окон и настроек, использующихся в сеансе работы и хранящихся в виде файла с расширением ID. Рабочие Наборы - это удобное средство, чтобы открыть сразу все ранее созданные карты, а не открывать каждый файл вручную по отдельности

8. Назвать основные инструменты панели «Операции».

- **Выбор, Выбор в рамке, Выбор в круге, Выбор в полигоне, Выбор в области, Отменить удаление, Выбор в графике, Увеличивающая лупа, Уменьшающая лупа, Показать по другому, Ладонка, Линейка, Легенда**
- Символ, Линия, Ломанная, Полигон, Эллипс, Текст, Рамка, Форма, Добавить узел, Стил символа, Стил текста, Стил линии, Стил области
- Новая таблица, Открыть таблицу, Сохранить таблицу, печатать, Вырезать, Копировать, Вставить, Отмена, Новый список, Новая карта, Новый Отчет, Новый График, Районирование, Справка

9. Назвать основные инструменты панели «Пенал».

- Выбор, Выбор в рамке, Выбор в круге, Выбор в полигоне, Выбор в области, Отменить удаление, Выбор в графике, Увеличивающая лупа, Уменьшающая лупа, Показать по другому, Ладонка, Линейка, Легенда
- **Символ, Линия, Ломанная, Полигон, Эллипс, Текст, Рамка, Форма, Добавить узел, Стилль символа, Стилль текста, Стилль линии, Стилль области**
- Новая таблица, Открыть таблицу, Сохранить таблицу, печатать, Вырезать, Копировать, Вставить, Отмена, Новый список, Новая карта, Новый Отчет, Новый График, Районирование, Справка

10. Назвать основные инструменты панели «Команды».

- Выбор, Выбор в рамке, Выбор в круге, Выбор в полигоне, Выбор в области, Отменить удаление, Выбор в графике, Увеличивающая лупа, Уменьшающая лупа, Показать по другому, Ладонка, Линейка, Легенда
- Символ, Линия, Ломанная, Полигон, Эллипс, Текст, Рамка, Форма, Добавить узел, Стилль символа, Стилль текста, Стилль линии, Стилль области
- **Новая таблица, Открыть таблицу, Сохранить таблицу, печатать, Вырезать, Копировать, Вставить, Отмена, Новый список, Новая карта, Новый Отчет, Новый График, Районирование, Справка**

11. Назвать четыре варианта открытия начала сеанса работы в диалоговом окне «Открыть сразу».

- Восстановить прошлый сеанс, открыть Рабочий набор «....», Открыть Легенду, Список.
- Восстановить прошлый сеанс, открыть Рабочий набор «....», Открыть 3D карту, Тематическую карту.
- **Восстановить прошлый сеанс, открыть Рабочий набор «....», Открыть Рабочий Набор, Таблицу.**

12. Чтобы изменить форму графического объекта необходимо выбрать пиктограмму

Управления слоями

Форма

Добавить узел

Рамка

Стилль области

13. Какой тип и формат файлов присущ базовым файлам тематического слоя программы MapInfo

- *.DAT
- *.TIFF
- *.TAB
- *.ID
- *.BMP
- *.MAP
- *.JPG

14. Дать понятие регистрации растрового изображения.

- Регистрация растрового изображения необходима, при открытии и запуске программы MapInfo Professional, для задания проекции и категории, для создания *.TIFF - файла. Растр регистрируется многократно
- Регистрация растрового изображения необходима, при открытии и запуске программы MapInfo Professional, для задания проекции и категории, для создания *.TAB- файла. Растр регистрируется многократно
- **Регистрация растрового изображения необходима, когда в первый раз открываете его в MapInfo Professional, для задания проекции и категории, ввода координат опорных точек регистрации, для создания *.TAB- файла. Растр регистрируется единожды.**

15. Какой диалог необходимо выполнить, чтобы изменить структуру таблицы слоя меню «Окно – новый Отчет»

меню «Таблица– Изменить – Перестроить»

меню «Таблица– Изменить – Упаковать»

меню «Таблица– Изменить – Переименовать»

меню «Карта–Режимы»

16. Как происходит процесс регистрации растрового изображения?
 - **Файл – открыть, прописать тип файла - Растр, в окне регистрации указать проекцию и категорию, ввести контрольные опорные точки регистрации.**
 - Файл – создать, прописать тип файла – Рабочий набор, в окне регистрации указать проекцию и категорию, ввести контрольные опорные точки регистрации.
 - Файл – открыть, прописать тип файла – MapInfo (*.TAB), в окне регистрации указать проекцию и категорию, ввести контрольные опорные точки регистрации.
17. Как правильно размещать контрольные (опорные) точки регистрации растра?
 - В центре растрового изображения
 - По диагонали растрового изображения
 - **По периметру растрового изображения**
 - Месторасположения опорных точек выбирает пользователь в направлении прямой линии
18. Указать значение ошибки (погрешности) регистрации растра масштаба 1 : 10000.
 - Ошибка точки регистрации равна 100 метрам
 - **Ошибка точки регистрации должна быть менее или равна 2метрам**
 - Ошибка точки регистрации должна быть равна 1метру
 - Ошибка точки регистрации не должна быть более 10 метров
19. Указать максимальное значение ошибки (погрешности) регистрации растра масштаба 1 : 25000.
 - Ошибка точки регистрации должна быть равна 10 метрам
 - Ошибка точки регистрации не должна быть больше 8 метров
 - **Ошибка точки регистрации 5метраов**
 - Ошибка точки регистрации должна быть более 2,5метров
20. Что необходимо поменять в окне открытия файла, если растровое изображение в выбранной папке не отображается
 - Указать Тип файла – Растр
 - **Указать имя файла и выбрать тип файла – Растр**
 - Выбрать Представление – в активной карте
 - Указать Имя файла
21. Как изменить значения контрольных точек регистрации растрового изображения?
 - **Меню таблица - растр - регистрация изображения, выбрать контрольную точку - правка**
 - Меню таблица - изменить - перестроить, изменить структуру таблицы слоя
 - Меню таблица - импорт – тип файла AutoCAD

ШКАЛА И КРИТЕРИИ ОЦЕНКИ

ответов на тестовые вопросы

- «зачтено», если тестирование сдано на 60 и более %.
- «не зачтено», если количество правильных ответов менее 60%.

ПЛАНОВАЯ ПРОЦЕДУРА

получения зачета с оценкой

- 1) Обучающийся предъявляет преподавателю систематизированную совокупность выполненных в течение периода обучения письменных работ и электронных материалов.
- 2) Преподаватель просматривает представленные материалы и записи в журнале учёта посещаемости и успеваемости обучающихся (выставленные ранее обучающемуся дифференцированные оценки по итогам входного и рубежного контроля).
- 3) Преподаватель выставляет «зачтено» в экзаменационную ведомость и в зачётную книжку обучающегося.

Нормативная база проведения

промежуточной аттестации обучающихся по результатам изучения дисциплины:

- 1) действующее «Положение о текущем контроле успеваемости, промежуточной аттестации обучающихся по

программам высшего образования – программам бакалавриата, программам специалитета, программам магистратуры и среднего профессионального образования в ФГБОУ ВО Омский ГАУ»	
Основные характеристики промежуточной аттестации обучающихся по итогам изучения дисциплины	
Цель промежуточной аттестации -	установление уровня достижения каждым обучающимся целей обучения по данной дисциплине, изложенных в п.2.2 настоящей программы
Форма промежуточной аттестации -	Зачет с оценкой
Место экзамена в графике учебного процесса:	1) подготовка к экзамену и сдача экзамена осуществляется за счёт учебного времени (трудоемкости), отведённого на экзаменационную сессию для обучающихся 21.03.02-Землеустройство и кадастры, сроки которой устанавливаются приказом по филиалу
	2) дата, время и место проведения экзамена определяется графиком сдачи экзаменов, утверждаемым деканом факультета
Форма экзамена -	Устная форма
Процедура проведения экзамена -	представлена в фонде оценочных средств по дисциплине (см. Приложение 9)
Экзаменационная программа по учебной дисциплине:	1) представлена в фонде оценочных средств по дисциплине (см. Приложение 9) 2) охватывает все разделы (в соответствии с п. 4.1 настоящего документа)
Методические материалы, определяющие процедуры оценивания знаний, умений, навыков	представлены в фонде оценочных средств по дисциплине (см. Приложение 9)

ШКАЛА И КРИТЕРИИ ОЦЕНКИ

Основные условия получения обучающимися диф. зачета

- 100% посещение лекций, практических занятий.
- Положительные ответы при текущем опросе.
- Подготовленность по темам, вынесенным на самостоятельное изучение.
- Выполнение РГР.

4. ОЦЕНОЧНЫЕ СРЕДСТВА сформированности компетенции

4.1. УК-1 Способен осуществлять поиск, критический анализ и синтез информации, применять системный подход для решения поставленных задач

Оценочные средства*		
Задания на уровне «Знать и понимать»*	Задания на уровне «Уметь делать (действовать)»	Задания на уровне «Владеть навыками (иметь навыки)»
<p>1 Раскройте понятие векторной графики. это такая форма представления, в которой информация о местоположении объектов, их очертаниях дается в виде структурированного набора координат точек контуров объектов (контур - линия, очерчивающая форму). это представление цифровой карты в виде матрицы чисел, каждый элемент которой является кодом, характеризующим яркость (или цвет) соответствующего элемента изображения карты (пикселя). это представление цифровой карты в виде электронных данных, таблиц и контуров угодий</p> <p>2 Растровое изображение это? это представление цифровой карты в виде электронных данных, таблиц и контуров угодий</p> <p>это такая форма представления, в которой информация о местоположении объектов, их очертаниях дается в виде структурированного набора координат точек контуров объектов (контур - линия, очерчивающая форму). это представление цифровой карты в виде матрицы чисел, каждый элемент которой является кодом, характеризующим яркость (или цвет) соответствующего элемента изображения карты (пикселя).</p> <p>3 Какую команду необходимо выполнить, чтобы изменить проекцию и систему координат растрового изображения меню «Таблица– Изменить – Перестроить» меню «Таблица– Создать точечные объекты» меню «Таблица– Растр – Регистрация изображения»</p> <p>4 Формирование специальных землеустроительных и кадастровых баз данных происходит из: Электронно- вычислительных данных Табличных данных Растровых данных Математических данных Векторных данных Текстовых данных Статистических данных Агроэкологических данных</p> <p>5 По вашему мнению, тематический слой «Почвы» содержит следующую информацию контура сельскохозяйственных угодий границы и площади почвенных разностей контура пахотных и залежных земель почвенные описания</p> <p>6 В окне «Управление слоями» Косметический слой всегда располагается Самый последний Может располагаться в любом месте Первый слой Предпоследний слой</p>	<p>1 Географическая основная электронная карты может быть? Растровое изображение Векторное изображение Аэрофотоснимки Таблицы и тексты</p> <p>2 Электронная карта может содержать любое количество тематических слоев? Да Нет</p>	<p>1 Максимальное количество символов при установке типа поля «Символьный» равно 300 10 250 254 542</p> <p>2 Выберите правильно написанное число, если заданы следующие параметры Тип поля «Десятичный» знаков 8 после запятой 4 99999999 999,9999 9999,999 10000,99 111,1111</p>
В электронном портфолио обучающегося размещается**		

* если в дисциплине заложено несколько компетенций, то оценочные средства, формируются для всех

4.2. ОПК-4 Способен проводить измерения и наблюдения ,обрабатывать и представлять полученные результаты с применением информационных технологий и прикладных аппаратно-программных средств

Оценочные средства*		
Задания на уровне «Знать и понимать»*	Задания на уровне «Уметь делать (действовать)»	Задания на уровне «Владеть навыками (иметь навыки)»
<p>1 Какие типы БД используются в ГИС: Электронные Графические Тематические Атрибутивные (Семантические)</p> <p>2 В атрибутивной БД содержится Различные графические объекты (контура пашни, земельные участки, дороги) Данные о данных, т.е. описатели таблиц или</p>	<p>1 Какое из перечисленных технических устройств не относится к подсистеме ввода информации. Клавиатура Плоттер Мышь</p>	<p>1 При создании структуры таблицы слоя указан типа поля «Десятичный» и указаны параметры: знаков 12 после запятой 3. Какое максимальное значение будет при этих параметрах? 3333333,333 9999999,999</p>

<p>дополнительные сведения о данных.</p> <p>Смысловая нагрузка, описывающая качественные и количественные характеристики объектов.</p> <p>3 Какие типы данных используются в реляционных базах данных?</p> <p>Графические</p> <p>Атрибутивные (семантические)</p> <p>Графические и атрибутивные (семантические)</p> <p>Текстовые</p> <p>Растровые</p> <p>Векторные</p> <p>4 Какое из перечисленных технических устройств не относится к подсистеме вывода информации.</p> <p>Принтер</p> <p>Плоттер</p> <p>Сканер</p> <p>Графопостроители</p> <p>Внешние системы</p> <p>5 Каким не может быть принтер?</p> <p>Мозаичным</p> <p>Электронным</p> <p>Лазерным</p> <p>Струйным</p> <p>6 Для чего необходимо создавать в программе MapInfo Окно «Отчет»?</p> <p>Для заполнения семантической БД</p> <p>Для формирования, сборки макета Карты выводимой на печать</p> <p>Для работы с реляционными таблицами</p>	<p>Сканер</p> <p>Дигитайзер</p> <p>Магнитные носители</p> <p>2 Масштаб это?</p> <p>Отношение длины линии на местности к длине линии на плане</p> <p>Отношение длины линии на плане к длине линии на местности</p> <p>Условное обозначения ситуации на бумажном плане</p>	<p>999999999,99</p> <p>2 Перечислите этапы создания легенды карты.</p> <p>Легенду создают на оцифрованные графические объекты меню Окно – Создать Легенду</p> <p>Легенду создают на оцифрованные графические объекты меню Карта – Создать Легенду, выполнить пошагово команды настройки шрифтов, заголовков, стилей.</p> <p>Легенду создают на оцифрованные графические объекты меню Таблица – Создать Легенду</p> <p>Для чего используют векторную форму представления электронных топографических карт?</p> <p>Для отображения с целью визуального анализа местности и обстановки.</p> <p>Для отображения местности и обстановки, и решения расчетных задач, создания опорных цифровых карт</p>
В электронном портфолио обучающегося размещается**		

* если в дисциплине заложено несколько компетенций, то оценочные средства, формируются для всех

**ЛИСТ РАССМОТРЕНИЙ И ОДОБРЕНИЙ
фонда оценочных средств дисциплины
в составе ОПОП 21.03.02 Землеустройство и кадастры**

1. Рассмотрена и одобрена:	
а) На заседании обеспечивающей преподавание кафедры агрономии и агроинженерии; протокол № 10 от 07.06.2021. Зав. кафедрой, канд. с.-х. наук, доцент <u>В.Кремид</u> Т.М. Веремей	
б) На заседании методического совета Тарского филиала; протокол № 10 от 08.06.2021. Председатель методического совета, канд. экон. наук, доцент. <u>Е.В.Юдина</u> Е.В.Юдина	
2. Рассмотрение и одобрение представителями профессиональной сферы по профилю ОПОП:	
МБУ «Отдел архитектуры и благоустройства Тарского городского поселения», Омская область, г. Тара, руководитель	 <u>А.С. Ромашко</u> А.С. Ромашко
3. Рассмотрение и одобрение внешними представителями (органами) педагогического (научно-педагогического) сообщества по профилю дисциплины:	

ИЗМЕНЕНИЯ И ДОПОЛНЕНИЯ
к рабочей программе дисциплины Б1.О.24 Прикладные программы землеустройства и
кадастра
в составе ОПОП 21.03.02 Землеустройство и кадастры

Ведомость изменений

№ п/п	Вид обновлений	Содержание изменений, вносимых в ОПОП	Обоснование изменений
1	Обновление на 22/23 учебный год	Актуализация списка литературы (Приложение 1)	Ежегодное обновление
		Актуализация профессиональных баз данных и информационно-справочных систем (Приложения 2, 5)	Ежегодное обновление
		Изменение п. 7.2 Информационные технологии, используемые при осуществлении образовательного процесса по дисциплине. п.7.2 изложить в следующей редакции: Применение средств ИКТ в процессе реализации дисциплины: - использование интернет-браузеров для просмотра, поиска, фильтрации, организации, хранения, извлечения и анализа данных, информации и цифрового контента; - использование облачных сервисов для просмотра, поиска, фильтрации, организации, хранения, извлечения и анализа данных, информации и цифрового контента (Google диск и т.д.); - использование офисных приложений Microsoft Office (MS Excel, MS Word, MS Power Point и др.) и Open Office; подготовка отчётов в цифровом или бумажном формате, в том числе подготовка презентаций (MS Word, MS PowerPoint); - использование digital-инструментов по формированию электронного образовательного контента в ЭИОС университета (https://do.omgau.ru/), проверке знаний, общения, совместной (командной) работы и самоподготовки студентов, сохранению цифровых следов результатов обучения и пр. Информационные технологии, используемые при осуществлении образовательного процесса по дисциплине и сведения об информационно-технологической и компьютерной базе, необходимой для преподавания и изучения дисциплины, представлены в Приложении 5. Данное приложение в обязательном порядке актуализируется на начало каждого учебного года.	Формирование содержательной части программы с применением цифровых инструментов

Ведущий преподаватель _____ /А.В. Банкрутенко/

Рабочая программа пересмотрена, обсуждена и одобрена на заседании кафедры, протокол №9 от «24» 03.2022 г.

Зав. кафедрой агрономии и агроинженерии _____ /Т.М. Веремей/

Одобрена методическим советом Тарского филиала ФГБОУ ВО Омский ГАУ, протокол №9А от «29» 04.2022 г.

Председатель методического совета

Тарского филиала ФГБОУ ВО Омский ГАУ _____ /Е.В. Юдина/

ИЗМЕНЕНИЯ И ДОПОЛНЕНИЯ
к рабочей программе дисциплины Б1.О.24 Прикладные программы землеустройства и
кадастра в составе ОПОП 21.03.02 Землеустройство и кадастры

Ведомость изменений

№ п/п	Вид обновлений	Содержание изменений, вносимых в ОПОП	Обоснование изменений
1	Обновление на 23/24 учебный год	Актуализация списка литературы (Приложение 1)	Ежегодное обновление
		Актуализация профессиональных баз данных и информационно-справочных систем (Приложения 2, 5)	Ежегодное обновление

Ведущий преподаватель _____ /А.В. Банкрутенко/

Рабочая программа пересмотрена, обсуждена и одобрена на заседании кафедры, протокол №9 от «05» 04.2023 г.

Доцент кафедры агрономии и агроинженерии _____ /М.А. Бегунов/

Одобрена методическим советом Тарского филиала ФГБОУ ВО Омский ГАУ, протокол №7 от «11» 04.2023 г.

Председатель методического совета

Тарского филиала ФГБОУ ВО Омский ГАУ _____ /Е.В. Юдина/